











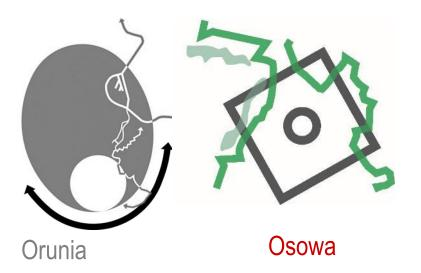




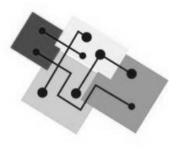


## Quo Vadis, Gdańsku?

Planistyczno-urbanistyczne opracowanie mikrostrategii przestrzenno - społecznej dla dzielnic Gdańska Orunia, Osowa, Wrzeszcz Górny oraz Ujeścisko - Łostowice.







Wrzeszcz Górny



















## Osoby pracujące przy projekcie "QUO VADIS …"

## **Opracowania urbanistyczne:**

#### Orunia:

dr inż, arch. Gabriela Rembarz mgr inż. arch. Maja Wiśniewska



#### Osowa:

dr hab. inż. arch. Justyna Martyniuk-Peczek mgr inż. arch. Justyna Suter



## Strona Społeczna:

Osowa: Orunia:

Rada Dzielnicy Rada Dzielnicy

**Ujeścisko:** Rada Dzielnicy Wrzeszcz Górny: Rada Dzielnicy

### **Ujeścisko-Łostowice:**

mgr inż. arch. Barbara Marchwicka



mgr inż. arch. Agnieszka Jurecka



## Wrzeszcz Górny:

mgr inz. arch. Barbara Zgórska



## Współpraca branżowa:

mgr inż. arch. Maria Czerniak mgr inż. Jan T. Kosiedowski - specjalista komunikacja mgr inż. Patryk Delegowski - specjalista wod.-kan.





## Gdańska Fundacja Innowacji Społecznych:

Przemysław Kluz Ewa Patyk



Patrycja Rogowska, Bartosz Labuhn, Ewa Marczewska, Paweł Malinowski, Michał Kościelny, Natalia Żuk, Monika Walicka oraz grupa ok 40 studentów Wydziału Architektury Politechniki Gdańskiej i Sopockiej Szkoły Wyższej





















#### OSOWA KU NATURZE

WPROWAD7FNIF

#### **WSTĘP**

- TŁO PROBLEMU uzasadnienie podjęcia tematu
- CEL OPRACOWANIIA
- METODYKA PROWADZENIA PROCESU BUDOWY MIKROSTRATEGII.

CZĘŚĆ I – część opracowania z udziałem mieszkańców

- MENTORING URBANISTYCZNY podstawowe elementy i założenia
- DZIELNICOWE WARSZTATY URBANISTYCZNE WNIOSKI Z WARSZTAÓW

CZĘŚĆ II – część opracowania eksperckiego

ANALIZY I UWARUNKOWANIA PRZESTRZENNE

CZĘŚĆ III – opracowanie zbiorcze

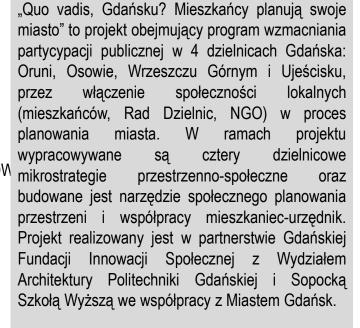
- ZAŁOŻENIA mikrostrategiii
- ELEMENTY mikrostrategii
- Powiązania przestrzenne w mikrostrategii

CZĘŚĆ IV – wdrażanie strategii

- NARZĘDZIA społecznego planowania przestrzeni

#### **PODSUMOWANIE**

- Refleksje i przemyślenia
- WNIOSKI Rady Dzielnicy



W projekt włączeni są studenci partnerskich uczelni wyższych. Przyszli specjaliści z zakresu planowania miasta nabywają kompetencje pracy w metodologii partycypacji publicznej, którą wykorzystają w życiu zawodowym. Podsumowanie projektu odbędzie się podczas ogólnopolskiej konferencji (24.10.2015). Publikacja monograficzna na podstawie projektu upowszechni jako model dobrej praktyki z zakresu partycypacyjnego planowania miasta.



















WPROWADZENIE

## **WSTĘP**

- TŁO PROBLEMU uzasadnienie podjęcia tematu
- **CEL OPRACOWANIIA**
- METODYKA PROWADZENIA PROCESU BUDOWY **MIKROSTRATEGII**



















WSTĘP

TŁO PROBLEMU

Przestrzeń publiczna jest jednym z najbardziej miejskich elementów kształtujących przestrzeń miejsca zamieszkania. W dobie, gdy większość wysiłku władz miasta kierowana jest na odnowę turystycznego centrum miasta, podjęta została inicjatywa zajęcia się dzielnicami znajdującymi się poza pierwszą linią miejskich inwestycji w przestrzeń publiczną. Temat jakości otoczenia miejsca zamieszkania jest jednym z głównych tematów troski burmistrzów metropolii Regionu Morza Bałtyckiego. Łączy się w niej temat zdrowia oraz gospodarki miejskiej rozumianej jako powiązanie wpływów z turystyki i biznesu z kosztami na rozwój i utrzymanie infrastruktury technicznej. Empirycznie sprawdzoną prawda jest dziś, że miasta o niskiej jakości przestrzeni publicznej obniżają swój status w rankingach atrakcyjnych inwestycyjnie adresów.

Główne kierunki we współczesnym planowaniu miejskiej przestrzeni publicznej to modne dziś hasła: tożsamość miejsca (placemaking), partycypacja w planowaniu, miasto dla pieszych i rowerów (walkability) oraz rewitalizacja, łącząca w sobie wszystkie te tematy w podziale na 4 wymiary: społeczeństwo, środowisko, ekonomia, infrastruktura.

Gdańsk podobnie jak cała Polska od kilku lat przeżywa erupcję społecznych ruchów pracujących nad poprawą jakości otoczenia swojego życia. Często dochodzi tu do przeciwstawienia wiedzy profesjonalnej projektantów z wiedzą ekspercką mieszkańców. Przyczyną tego stanu jest powszechny brak kompetencji w mediacji na rzecz jakości miejsc. Ten projekt wkracza na to pole próbując wypracować nowe narzędzie dla poprawy prowadzenia tego dialogu.

### UZASADNEINIE PODJĘCIA TEMATU

Uspołecznienie procesu planowania miasta jest kwestią kluczową dla Gdańska i jego mieszkańców.

Dzielnice, w których przeprowadzono warsztaty są zróżnicowane pod względem społecznym i urbanistycznym, natomiast borykają się z podobnymi problemami braku i zaniedbania przestrzeni publicznych, zarówno tych o znaczeniu reprezentacyjnym, jak i sąsiedzkim. Sytuacja obniża wizerunek dzielnicy jako miejsca zamieszkania, pogłębia dezintegrację społeczną oraz promuje pasywne, dalekie od partycypacji publicznej postawy wobec miejsca zamieszkania i wspólnoty sąsiedzkiej.

W dzielnicach Gdańska obszary ważne dla lokalnej społeczności, nierzadko konfliktowe, nie uzyskują wsparcia w rozwiazaniu swoich problemów w zapisach istniejących Miejscowymi Planami Zagospodarowania Przestrzennego (MPZP). Niejednokrotnie inwestycje w tych obszarach prowadzą różne wydziały urzędu miasta, które nie prowadza skutecznego dialogu pomiędzy zainteresowanymi ukształtowaniem terenu aktorami: przedsiębiorcy, oddolne ruchy mieszkańców, rady dzielnic. Niejasna polityka w planowaniu i rozwoju miasta jest wyraźnym sygnałem, iż brakuje wspólnej i spójnej wizji rozwoju dzielnicy, która powinna być zrozumiała dla jej mieszkańców i tworzona przy ich udziale.





Opracowanie:







Partnerstwo:









WSTĘP

#### **CEL OPRACOWANIIA**

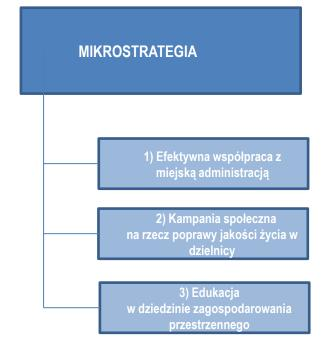
Mikrostrategia poprawy jakości przestrzeni publicznej dzielnicy jest praktyczną odpowiedzią na aktualny stan prawny - braku w Gdańsku dokumentów o charakterze wiażącej politycznie strategii przestrzenno-społecznego rozwoju dzielnic. W tym sensie opracowanie niniejsze pełnić może funkcje zaczynu Mikrostrategii przestrzenno-społecznego rozwoju dzielnicy. Dalsza praca nad tym dokumentem, rozwijana we wzajemnym zaufaniu ora pełnej świadomości znaczenia niniejszej inicjatywy docelowo przerodzić może się w dojrzałą formę narzędzia planowania operacyjnego. Wypracowany i zredagowany w ramach projektu QV dokument ma na celu stworzenie spójnej wizji dzielnicy uwzględniającej zarówno głos lokalnej społeczności, jak i urbanistów. Dotyczy poprawy jakości przestrzeni publicznej dzielnicy poprzez nakreślenie wizji rozplanowania systemu uniwersalnych, ogólnodostepnych miejsc spotkań lokalnej społeczności.

Wizja opiera się na potencjale miejsca i stwarza przesłanki dla aktualizacji programu funkcjonalnego terenów sasiadujących, jego uzupełnienia bądź rozbudowy.

Jest to opracowanie zawierające wstępną spójną wizję zasad funkcjonowania oraz charakteru przestrzennego dla systemu/ układu miejsc ogólnodostępnych służących lokalnej społeczności jako przestrzenie cyrkulacji pieszo-rowerowych,

strefy interakcji społecznych towarzyszące obiektom użyteczności publicznej i usług oraz rekreacji.

Istotą mikrostrategii jest wykorzystywanie jej jako narzędzia na różnych płaszczyznach działań dotyczacych zagospodarowania przestrzennego dzielnicy, dlatego można wyróżnić trzy podstawowe elementy do czego może ona służyć:





















#### CEL OPRACOWANIIA

1) Efektywna współpraca z miejska administracja

1. Aktywny udział w procedurach planistycznych prowadzonych przez miasto tj. opracowywania MPZP, SUIKZP: miejscowych planów zagospodarowania przestrzennego oraz studium uwarunkowań i kierunków zagospodarowania przestrzennego

- zgłaszanie wniosków o opracowanie lub zmianę MPZP, SUIKZP
- zgłaszanie wniosków do opracowywanych MPZP, SUIKZP opiniowania projektów MPZP, SUIKZP

- 2. Aktywny udział w pracach projektowych dotyczących miejskich i developerskich inwestycji tj. drogi, elementy infrastruktury miejskiej, obiekty użyteczności publicznej:
- Konsultacje społeczne: opiniowanie projektów i koncepcji zagospodarowania
- wnioskowanie o opracowanie przez miasto wariantowej koncepcji zagospodarowania problemowego fragmentu dzielnicy
- wnioskowanie o zorganizowanie warsztatów projektowych dla spornego/problemowego fragmentu dzielnicy











Partnerstwo











#### **CEL OPRACOWANIIA**

2) Kampania społeczna na rzecz poprawy jakości życia w dzielnicy

- organizowanie warsztatów projektowych i realizacyjnych dla spornego/problemowego/wybranego fragmentu dzielnicy
  - do koordynacji i promocji projektów
  - zgłaszanych do konkursu "Budżet Obywatelski" projektów
- formułowania programów działania rad dzielnic oraz radnych dzielnic
  - · Formulowanie partnerstw prywatnopublicznych na rzecz poprawy jakości przestrzeni publicznej

3) Edukacja w dziedzinie zagospodarowania przestrzennego

- organizowanie warsztatów edukacyjnych
- organizowania spotkań informacyjnych z władzami miasta i przedstawicielami administracji
- Organizowania spotkań i warsztatów edukacyjnych





















#### OSOWA KU NATUR7F

WSTĘP











#### METODYKA PROCESU BUDOWY MIKROSTRATEGII

W ramach projektu "Quo vadis, Orunia? …" odbyło się 6 spotkań warsztatowych z mieszkańcami. W ich trakcie określono priorytety dla strategii kształtowania dzielnicowej przestrzeni publicznej.

Część I: 3 warsztaty, dotyczyła kwestii kondycji przestrzeni publicznej dziś oraz wizji jej przyszłości. Pierwszy: zadawał pytanie o indywidualny sposób użytkowania dzielnicy oraz potrzeby zaspokajane tylko w śródmieściu. Drugi: uczył rozumienia pojęcia typologia struktur miejskich, pytając o miejsca, o odmiennym programie funkcjonalnym i różnej formie krajobrazu. Trzeci: poprzez weryfikację koncepcji studenckich określał założenia dla wizji przyszłości: wyznaczał główne bloki tematyczne dla mikrostrategii dzielnicy.

Część II: poświęcona była wypracowywaniu i zaopiniowaniu założeń mikrostrategii oraz .wypracowaniu rozumienia metod stosowania powstałego dokumentu – narzędzia dalszej pracy

Część III: stanowiła redakcję materiału zebranego w fazie analitycznej (profesjonalne opracowanie) i w trakcie I i II części (w tym projekty studenckie). Prezentacje wyników w trakcie otwartych konferencji, ogólnomiejskich warsztatów na temat nowego SUIKZP mentoring urbanistyczny mający na calu zapoznanie mieszkańców z aktualnymi kwestiami zagospodarowania przestrzennego, ich skutkami i elementami, które mogą podlegać negocjacjom i zmianom.

Współpraca prowadzona była w formule Mentoringu Urbanistycznego

#### TERMINARZ WARSZTATÓW

Opracowanie:

6 11 2014 4.12.2014 8.01.2015 16 04 2015 11.06.2015 Osowa 29 01 2015 Zespół Szkół (czw) (czw) (czw) (czw) (czw) (czw) Ogólnokształ. nr 2 ul. Wodnika 57



















#### METODYKA PROWADZENIA PEOCESU BUDOWY MIKROSTRATEGII

Mieszkańcy weryfikują i wzdrażają Mieszkańcy planują... Mieszkańcy rozwijają swoje umiejętności Warsztat 1 + ocena użytkowania przestrzeni dzielnicy + przyszłość dzielnicy oczami mieszkańców Warsztat 2 Wykład + określenie typów przestrzeni Typy przestrzeni publicznych oraz ich publicznych oraz ich charakteru charakterystyka 1. Wykład - użytkownik Warsztat 3 w przestrzeni publicznej + wyznaczenie wizji zagospodarowania przestrzennego 2. Weryfikacja dzielnicy studenckich projektów Warsztat 4 Wykład Analizy i uwarunkowania + użytkowanie przestrzeni - ankieta Komunikacja w mieście - humanizacja przestrzene - prezentacje dotycząca stylu życia mieszkańców przestrzeni drogi eskperckie Wykład Warsztat 5 Komunikacja w mieście - humanizacja + Prezentacja wstępnej przestrzeni drogi mikrostrategii 1. Wykład - wdrażanie projeków Warsztat 6 + Wdrażanie narzędzi 2. Warsztaty wdrażania narzędzi społecznego planowania relizacji przestrzeni MIKROSTRATEGIA



















## CZĘŚĆ I

- część opracowania z udziałem mieszkańców
- MENTORING URBANISTYCZNY podstawowe elementy i założenia
- DZIELNICOWE WARSZTATY URBANISTYCZNE wnioski z warsztatów



















#### MENTORING URBANISTYCZNY – podstawowe założenia

Mentoring urbanistyczny (MU) to rodzaj doradztwa – partnerska relacja między profesjonalistami w dziedzinie planowania miasta a lokalnymi społecznikami, zorientowana na odkrywanie i rozwijanie potencjału strony społecznej. MU zakłada, że strona społeczna posiada istotne kompetencje w zakresie wiedzy o uwarunkowaniach i potrzebach lokalnych. Asysta profesjonalistów potrzebna jest w celu poszerzenia zakresu rozumienia przez społeczników mechanizmów i narzędzi planowania i zarządzania miastem.

MU opiera sie na inspiracji, stymulowaniu i ukierunkowanym wspieraniu lokalnej społeczności na drodze do pełniejszego rozumienia złożonej materii, jaką jest planowanie i zarządzanie miastem.

Polega głównie na pracy z grupami lokalnych aktywistów nad:

analizą i waloryzacją otaczającej przestrzeni,

systemowym rozumieniem problemów i potencjałów miejsca/dzielnicy zamieszkania,

rozumieniem pojeć używanych w planowaniu miast,

rozwojem umiejętności publicznej debaty nad koncepcjami przestrzennymi oraz wypracowywania kompromisu społecznego wokół proponowanych rozwiązań oraz promowanych opinii,

poszerzaniem wiedzy na temat zasad i sposobów kształtowania polityki miejskiej,

Definicja ta nawiązuje do definicji mentoringu podanej przez S. Karwala w "Model mentoringu we współczesnej szkole wyższej", WSB-NLU 2007, s. 67

Zespół prowadzący mentoring urbanistyczny:

- inspiruje powstawanie grup doradczo-inicjatywnych o kompetencjach umożliwiających systemową współpracę w ramach partycypacyjnego planowania miasta,
- asystuje w sporządzaniu mikro-lokalnych strategii, wizji i koncepcji wprowadzania usprawnień w społeczno-przestrzennym funkcjonowaniu dzielnicy,
- inspiruje wyobrażenia na temat zakresu realizacyjnych możliwości rozwiązywania konkretnych problemów – krytyczny przegląd przykładów dobrej praktyki,
- doradza, ewaluuje oraz pomaga w programowaniu działań lokalnej społeczności, pomocy we wdrożeniu wypracowanych strategii, w szczególnych przypadkach może również obejmować swoim zakresem fazę realizacyjna (przejście do formuły placemaking'u: wspólnej pracy na rzecz fizycznej przebudowy wybranego miejsca),
- · wspiera rozwój sieci współpracy partnerskiej grupy lokalnej ze wszystkimi lokalnymi i ogólnomiejskimi aktorami procesu

Współpraca w ramach MU ma charakter dwukierunkowej wymiany: obustronnego wkładu wiedzy i pracy oraz posiadać charakter trwałej relacji o rozpisanym w dłuższym okresie czasu programie, w którym uczestniczy określona grupa stałych uczestników. W wyjątkowych sytuacjach sukcesem prowadzonego MU jest zmiana formuły na relację o charakterze coachingu – asystowanie w procesie wzmocnienia skuteczności działania, wspieranie w samodzielnym określaniu celów i metod działania w oparciu o własne odkrycia, wnioski i zasoby.

### podstawowe formy pracy:

URBANISTYCZNY w Gdańsku Osowej

MENTORING

Partnerstwo:

## 1. Warsztat analityczny: moja dzielnica: widzenie, rozumienie, nazywanie,

- 2. Zadania indywidualne do przedyskutowanie w grupie zewnętrznej, która reprezentuje (chce reprezentować)
- 3. Wymiana inspiracji i poglądów w grupie facebook,
- 4. omówienia/podsumowania/wykłady tematyczne np. komunikacja
- 5. prezentacja i dyskusja (krytyka) studialnych projektów studenckich
- 6. Warsztat projektowy
- 7. Dyskusja nad założeniami mikrostrategii
- 8. Omówienie i warsztaty jak wdrażać mikrostrategię
- 9. Konferencja: prezentacja, ewaluacja i porównanie wyników z udziałem ekspertów zewnętrznych





















### RELACJE MEDIALNE NA OSOWA24.PL ORAZ OSOWA.COM TRÓJMIASTO.PL oraz TRÓJMIASTO.WYBORCZA.PL

http://www.osowa24.pl/news.php?extend.3287.2 http://www.osowa.com/index.cgi?pg=77 http://www.osowa.com/news,10459,23.html

http://www.gdansk.pl/nasze-miasto.512.33912.html

OGRODY

mieszkońcy planują

DIANY

http://troimiasto.wvborcza.pl/troimiasto/1.35612.17253836. Zbuduimv wieze\_widokowa\_w\_parku\_Orunskim\_.html#BoxLokTrojLink http://m.trojmiasto.wyborcza.pl/trojmiasto/1,106540,18147323,Jaka be dzie moja dzielnica za 20 lat .html http://www.gdansk.pl/start\_nowy,512,34182.html

William makes Oblicza planowania przestrzennego w Gdarfsku

Program power permits we take a president service country, and other permits and services are services as the permits and services and services are services as the services and services and services are services and services are services and services are services and services are services as services are services as services are services as services are services as services and services are services as services are services are services as services are services are services as services are services are services are services as services are services a (...)

warp in a composition of a continue policy processor in the processor of t CONTRACTOR STORE STORE TO STORE A WAY THE STORE STORE

Mayora Square,



honowacji Spałecznej, a partnerem dzielnicowym są Rada Dzielnicy Osowa. Stowaczyszanie Nisrza Osowa usz portał dzielnicowy Osowa.com.

Dais 19" De przeważnie poch

pochmuma

Na wsrużatach mają powstać dnie koncepcje rozwoju Ocowej, które następnie zostaną przedstawione w formie wizualizacji urbanistycznej opracowanej przez profesjonalne biuro planistyczne. Economic KEBAB Koncepcie zostana pokazane na planszach i przed wybraniem naj

vod+ w nc+ Zambe sapowaze Ney I serule or your I

NOWE OSIEDLE

"Quo vadis, Osowo?" -

Zespole Szkół Ogólnikastałkacych irr 2 (ul. Wodnika 57) rozpoczyna się cykl warsztatów patrycypacyjnych pt. "Quo vadle. Osowo?" Organizatowen wydarzania jest Gdariak a Fundacja

cyki warsztatów

odbędzie się szersza dyskusja, także i na dzielniczorych portatach. Następnie zostaną one przedstawione Władzom Miasta.

Warsztaty odbędą się w następujących terminach. 6.11.12. 4.12.14. 8.01.15. 29.01.15. 16.04.15. 11.06.15.









Malgosia Biernat, 2014-11-

Małgosia Biernat, 2014-10-27



con' publicana - co to pest whalcowin' Malgosia Biernat, 2014-12-06

Maloosia Biornat, 2015-01

varsustated (? Mikrostratogię dla dzielnicy



Oscavskie ulice moglyby być prosstrovna

Małgosia Biernat, 2015-02-01

Małgosia Biernat, 2015-04-

























pecalistic i studentini vastinie zaprostora.







#### MENTORING URBANISTYCZNY

- OMÓWIENIE: użytkownik w przestrzeni publicznej,
- WARSZTAT: jak zmienia się sposób naszego użytkowania przestrzeni publicznej?

Zależnie od wieku i kondycji psycho-fizycznej odmiennie definiujemy nasze minimalne potrzeby dotyczące wyposażenia przestrzeni poza naszym domem. Nasze oczekiwania zmieniają się w czasie ze względu na nasze naturalne potrzeby ale też rosnące lub malejace aspiracje, kulturowe i ekonomiczne. W zależności od mody oraz zachodzących w całym mieście zmian inaczej widzimy swoje potrzeby - inaczej widzimy oczekiwania swojej grupy społecznej. Planowanie powinno uwzględniać perspektywe dalszą niż dziś jest to zwykle 20 lat - odpowiada to systemowi ustalania wieloletnich planów inwestycyjnych miasta, zaciągania kredytów mieszkaniowych, planowania biznesów, a w końcu jest to okres liczony jako dorastanie dzieci i istotnych zmian generacyjnych. Miejsca kształtowane są przez ludzi ale tez miejsca kształtują nas i naszą społeczność.

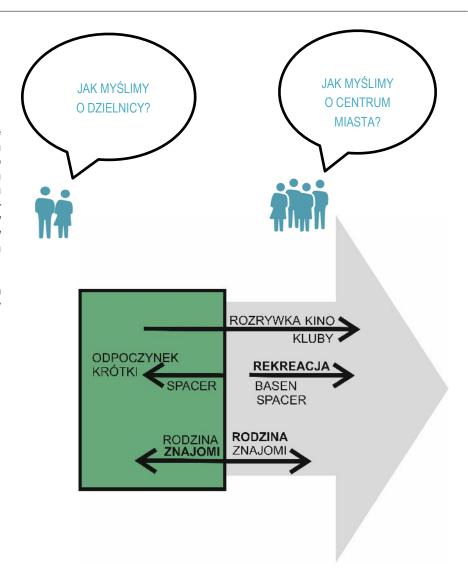
Warsztat miał za zadanie wypracowanie na pytanie jaka jest relacja w Osowej i centrum miasta oraz innych dzielnic. Co robimy w naszej dzielnicy a co poza nią? Gdzie chodzimy a gdzie jeżdzimy autem czy autobusem? Czego nam potrzeba a co mamy w dzielnicy.

#### MOJA PRZYSZŁOŚĆ W OSOWEJ

- 1. Czy chce Pan/Pani mieszkać na Oruni za 20 lat? Dlaczego?
- 2. Czy mieszkanie na Oruni jest dobrą inwestycją społeczną /życiową /finansowa? Dlaczego?
- 3. Jeżeli będzie Pan/Pani mieszkać na Oruni za 20 lat, to jakie nawyki/zwyczaje/zainteresowania chce Pan/Pani kultywować dalej? Co chce Pan/Pani zacząć robić?
- 4. Jeżeli będzie Pan/Pani mieszkać na Oruni przez następne 20 lat, to czego się Pan/Pani obawia?

Opracowanie:

5. Jeżeli bedzie Pan/Pani mieszkać na Oruni przez następne 20 lat, to co w tej perspektywie Pana/Pania cieszy?





















### OSOWA KU NATURZE

#### CZĘŚĆ II - CZĘŚĆ OPRACOWANIA Z UDZIAŁEM MIESZKAŃCÓW











































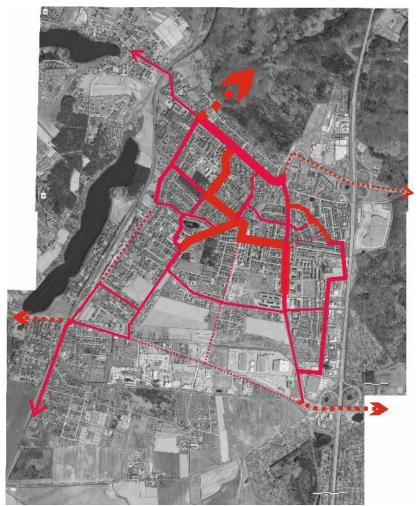


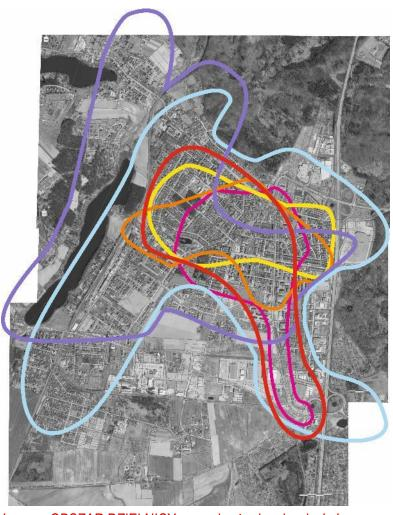




WYNIKI WARSZTATU Z MIESZKAŃCAMI

CZĘŚĆ II - CZĘŚĆ OPRACOWANIA Z UDZIAŁEM MIESZKAŃCÓW





CYKRULACJA W DZIELNICY – schemat użytkowania przez mieszkańców

OBSZAR DZIELNICY – wyobrażenie mieszkańców



















#### MENTORING URBANISTYCZNY

#### - Omówienie 2. Typy przestrzeni (struktur) miejskich oraz ich charakterystyka

W omówieniu warsztatu przybliżono uczestnikom rozumienie pojęcia struktury miejskiej. Określono jej 4 podstawowe typy odróżniające się między innymi sposobem użytkowania i ukształtowania ogólnodostępnej przestrzeni miejskiej – przestrzeni miejskiej. Wprowadzono podstawowe kryteria oceny jakości przestrzeni miejskiej, pokazując, że urządzenie fizyczne (kształt) jest niezbednym, ale nie wyłącznym warunkiem powstania atrakcyjnego miejsca dla spotkań w dzielnicy.

W najprostszy sposób formalny można opisać przestrzeń jako tę, która występuje między budynkami, tę gdzie każdy obywatel ma prawo przebywać i z niej korzystać. Jednakże nie oznacza to, że każda przestrzeń pomiędzy budynkami może być nazwana przestrzenią publiczną. Aby nabrała ona takich cech, winna spełniać przynamniej dwa z trzech warunków. Po pierwsze powinna posiadać specjalne znaczenie w życiu społecznym, po drugie jej forma winna stwarzać możliwości interakcji społecznych, zaś po trzecie winna być dostępna dla wszystkich, stanowić publiczną formę własności.

W części warsztatowej na podstawie zamieszczonych w grupie FB zdjęć krytykujących zaniedbanie przestrzeni wspólnych w dzielnicy (problem śmietników) przećwiczono wspólnie wyobraźnie planistyczna: co widzi zwykły obywatel a co widzi projektant - dostrzeganie potencjałów miejsc zaniedbanych oraz budowanie wyobrażenia jak można by ten potencjał wykorzystać w danym miejscu i jako element składowy szerszego projektu/strategii.

Rozpoczęto dyskusję nad wyznaczeniem odmiennych typów przestrzeni w Osowej i ich potencjalną odnowe. Pytania pomocnicze kierowały uczestników warsztatu pogłębiały rozumienie kwestii projektowoorganizacyjnych.

#### ATRAKCYJNA PRZESTRZEŃ PUBLICZNA wg. J. Gehl

	JAKOŚĆ PRZESTRZENI	
	NISKA	WYSOKA
AKTYWNOŚĆ PODSTAWOWA		•
AKTYWNOŚĆ OPCJONALNA	•	
AKTYWNOŚĆ SPOŁECZNA (WYNIKAJĄCA Z DWÓCH POPRZEDNICH)	•	•

Piękna natura lecz brak dostępu Potrzeba wykorzystania potencjału Komunikacja kołowa – ponadlokalna – zagrażająca funkcjonowaniu dzielnicy



























## Kto korzysta/ jest użytkownikiem przestrzeni?

Jakie są niezbędne elementy dla funkcjonowania takiego typu przestrzeni – z czego się składają? Czy jest zależność (jeśli tak, to jaka) między dobrą przestrzenią publiczną a powodzeniem/ rozwojem lokalnego biznesu?

Kto jest/ Kto powinien być inicjatorem zagospodarowania? Kto buduje/ tworzy, utrzymuje (naprawia, doglada) poszczególne przestrzenie?

W jaki sposób dobrze zorganizowana przestrzeń (każdy typ) może wpłynąć na styl życia, zdrowie, wychowanie dzieci, dobrą edukację, atrakcyjność dzielnicy, dobre samopoczucie mieszkańców?









## **USŁUGI**









**KOMUNIKACJA** 







**SPORT** 



























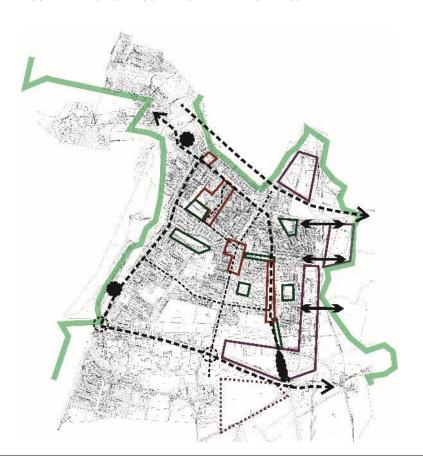


OSOWA KU NATURZE WYNIKI WARSZTATU Z MIESZKAŃCAMI

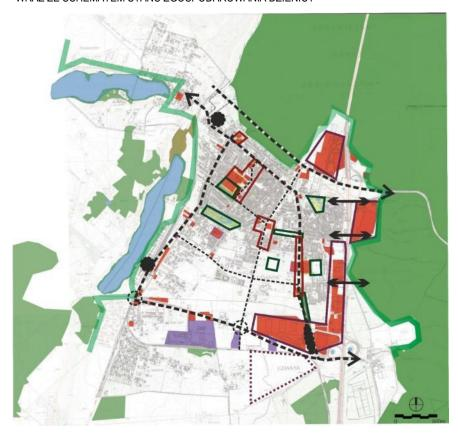
CZĘŚĆ II - CZĘŚĆ OPRACOWANIA Z UDZIAŁEM MIESZKAŃCÓW

## TYPY PRZESTRZENI (STRUKTUR) MIEJSKICH\_ PODSUMOWANIE

SUMA WYNIKÓW OPRACOWANYCH PRZEZ MIESZKAŃCÓW



SUMA WYNIKÓW OPRACOWANYCH PRZEZ MIESZKAŃCÓW WRAZ ZE SCHEMATEM STANU ZGOSPODAROWANIA DZIENICY





























## Kto powinien być użytkownikiem przestrzeni?

Poszukiwanie odpowiedzi na kształtowanie przestrzeni publicznych w dzielnicy Osowa

#### USŁUGI

2.

1. Dla KOGO? Wszyscy mieszkańcy (rodziny, młodzież, osoby starsze),

KTO inicjuje / uczestniczy w procesie wykonania?

INICJATOR - Gmina/miasto/ Rada dzielnicy/ prywatni inwestorzy/firmy

REALIZACJA - miasto/ właściciele

3. Co wchodzi w zakres opracowania?

> Zabudowa/ Przestrzeń publiczna/Parkingi samochodowe i rowerowe/ mniej centrum handlowych ale mniejsze pkt. Usługowe, oświetlenie, ławki i śmietniki, komunikacja

4. Jaki jest cel zmian?

Wiecej usług – interakcji społecznych, oszczędność czasu, dostępność towarów (zdrowa żywność)

5. Co da ta zmiana?

Wspieranie lokalnych przedsiębiorców, usługi TAK

## **KOMUNIKACJA**

1. Dla KOGO?

Wszyscy mieszkańcy

2. KTO uczestniczy w procesie wykonania?

Samorząd / miasto/ mieszkańcy

3. Co wchodzi w zakres opracowania?

Nawierzchnie/chodniki/ autobusy nocne/ asfalt / rowery/ WIFI/wiaty przystankowe/ plan dzielnicy

4. Jaki jest cel zmian?

Bezpieczeństwo/aktywność fizyczna/rower/spacery/jogging/szybkość poruszania się

5. Co ta Zmiana da?

Komunikacja – uczęszczanie do równych miejsc/lepsze warunki rozwoju

### ZIELEŃ

Dla KOGO? 1.

Wszyscy mieszkańcy (matki z dziećmi, rodziny, emeryci)

KTO inicjuje / uczestniczy w procesie wykonania? 2.

Gmina / miasto / mieszkańcy

3. Co wchodzi w zakres opracowania?

Przestrzeń / zieleń / woda / mała architektura

4. Jaki jest cel zmian?

Lepsze samopoczucie / kondycja/ relaks/ zabawa / integracja

5. Co ta Zmiana da?

Dobre usługi typu gastronomia

#### **SPORT**

1. Dla KOGO?

Wszyscy mieszkańcy (zwłaszcza dzieci, rodziny, młodzież, osoby aktywne)

KTO inicjuje / uczestniczy w procesie wykonania?

INICJATOR - Samorząd / miasto/ mieszkańcy/ kluby sportowe/organizacje

REALIZACJA – miasto, przedsiębiorcy, Fundusze EU, Inwestorzy

3. Co wchodzi w zakres opracowania?

> Oświetlenie/ ścieżki rowerowe/ WI-FI/ obiekty sportowe/bezpieczne położenie/czystość

4. Jaki jest cel zmian?

> Relaks/ kontakty międzyludzkie/nowe hobby/poprawa formy fizycznej zdrowia

5. Co ta Zmiana da?

> W przypadku prywatnych inwestycji – zysk, na większych przestrzeniach – więcej klientów







2.





















#### DZIELNICOWE WARSZTATY URBANISTYCZNE – wnioski z warsztatów, 1, 2, 3



#### STAN DOCELOWY PROPONOWANY W STRATEGII IDEOGRAM PRZEKSZTAŁCEŃ PRZESTRZENI PUBLICZNEJ

Podczas drugich warsztatów mieszkańcy mieli za zadanie określić różne typy przestrzeni publicznej w swojej dzielnicy. Dzięki temu powstał schemat istniejących przestrzeni i propozycji mieszkańców co do lokalizacji nowych. Wyróżniono 4 typy przestrzeni oznaczonych na rysunku kolorami:

- ZABUDOWA USŁUGOWA O CHARAKTERZE ŚRÓDMIEJSKIM
- REPREZENTACYJNE PRZESTRZENIE ZIELONE
- PRZESTRZENIE REKREACYJNE, SPORTOWE
- KOMUNIKACJA, WĘZŁY PRZESIADKOWE, **PRZYSTANKI**

Wg mieszkańców główne punkty usługowe na Osowie to rejon ulicy Balcerskiego i ulica Wodnika, usługi o charakterze ponaddzielnicowym zblokowane są we wschodniej części dzielnicy, tuz przy obwodnicy. Znaczącej poprawy wymaga infrastruktura techniczna, drogi i chodniki. Nowymi centrami dzielnicy moga w przyszłości stać się przystanki PKM.













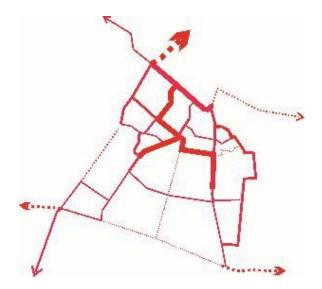









#### DZIELNICOWE WARSZTATY URBANISTYCZNE - wnioski z warsztatów, 1, 2, 3



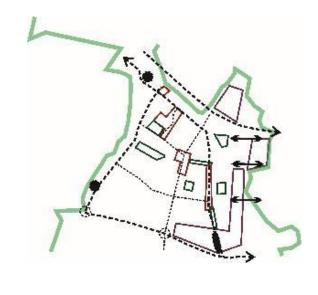


Zmiany w postrzeganiu priorytetów rozwojowych przestrzeni muszą zacząć się od dobrego zdefiniowania struktury docelowej. Na podstawie przeprowadzonych warsztatów, rozmów z mieszkańcami i wykonanych szkiców udało się zsyntezować obszary najczęściej uczęszczane przez mieszkańców Osowy.



2. ZAKRESY CYRKULACJI MIESZKAŃCÓW

Zakresy cyrkulacji (rys. 2) pokazują obszary, w jakich mieszkańcy funkcjonują w dzielnicy. Na tej podstawie powstał "szkielet" przestrzeni publicznej (rys. 1). Uwzględnia on ulice o największym natężeniu aktywności. Dobra przestrzeń publiczna wymaga również odpowiedniego zagospodarowania terenów wokół. Rysunek 3 pokazuje proponowane



3. PROJEKTOWANE FUNKCJE I POŁĄCZENIA MIĘDZY NIMI

lokalizacje usług, parków, miejsc pracy oraz połączenia między nimi.

Wszystkie te schematy stanowią podsumowanie i analizę prac warsztatowych stworzonych przez mieszkańców dzielnicy Osowa.











Partnerstwo









## DZIELNICOWE WARSZTATY URBANISTYCZNE - wnioski z warsztatów, 1, 2, 3

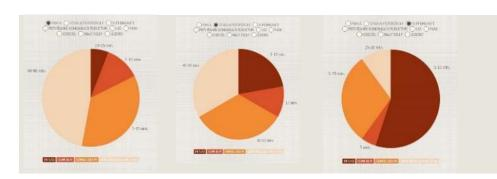
### ANKIETA DOTYCZĄCA STYLU ŻYCIA MIESZKAŃCÓW

Podczas 4 warsztatów przeprowadzona została ankieta wśród uczestników warsztatów. Jej celem była analiza stylu życia mieszkańców w kontekście preferencji wyboru środków transportu w zależności od typu aktywności. Poniże przedstawiono wyniki ankiety.

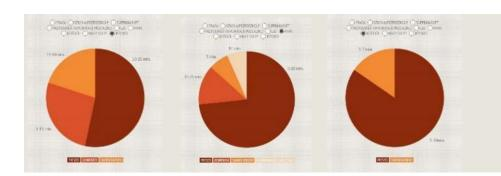
## CZYNNIKI WPŁYWAJĄCE NA WYBÓR ŚRODKA TRANSPORTU



### OBOWIAZKI - PRACA / SZKOŁA



### CZAS WOLNY - REKREACJA





















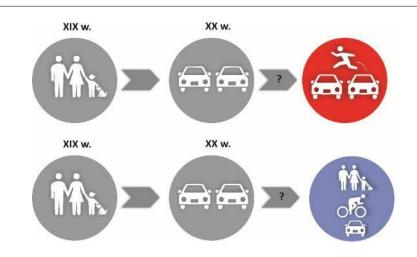
#### MENTORING URBANISTYCZNY

- Wykład 3. Wykład - Komunikacja w mieście - humanizacja przestrzeni drogi.

Analiza rozwoju miast w Europie Zachodniej pokazuje ewolucje pogladów na temat relacji samochód-pieszy. W XIX wieku styl życia w mieście z natury rzeczy sprzyjał ruchowi pieszemu, w XX wieku wzrost motoryzacji wymusił rozwiązania, które doprowadziły do całkowitego rozdziału ruchu kołowego i pieszego tworząc dla nich oddzielne strefy. Uzyskano warunki dla bezpieczeństwa pieszych i wygody prędkiej jazdy aut, tworząc nowe niekorzystne uwarunkowania wynikające z masowego użycia samochodu osobowego oraz dostosowania rozwoju miasta do technicznych możliwości pojazdów. Dalekie dojazdy, korki, zanieczyszczenie powietrza, hałas, kryzys paliwowy, podziały miasta, zerwanie więzi społecznych, wzrost przestępczości a nawet otyłość - wprowadziły nowe myślenie do teorii planowania miast. Zanegowano bezwzględne wsparcie dla rozwoju kołowego transportu indywidualnego i rozdziału ruchu, na rzecz rozwoju transportu publicznego i rowerowego oraz bezpiecznych sieci cyrkulacji pieszych. Przyjęto zasadę wsparcia integracji ruchów ii dostosowania do tego wymogu parametrów przestrzeni miejskiej. Wdrażane są smartrozwiazania techniczno-organizacyjne.

> "Kraj wysokorozwinięty to nie taki, w którym każdy biedny ma samochód, tylko ten w którym bogaci jeżdża komunikacją publiczna"

> > Enrique Penalosa, były Burmistrz Bogoty/Columbia, zasłużony w walce o dobre miasto



Podobne parametry inny charakter miasta - porównanie alei Havla w Gdańsku i Champ des Elysees w Paryżu











Opracowanie:







Partnerstwo:









Problem poprawy efektywności transportowej miasta charakteryzuje szereg zależności:

- 1. Im więcej samochodów osobowych tym większe zapotrzebowanie na rozbudowę układu ulicznego o wysokich parametrach,
- 2. Im bardziej "rozlane miasto" czyli większe rozproszenie zabudowy tym więcej samochodów osobowych i mniej opłacalna komunikacja publiczna,
- Im brzydsze i źle funkcjonujące miasto tym większe zapotrzebowanie na samochód indywidualny.

Główne problemy związane z planowaniem ruchu kołowego, pieszego-rowerowego oraz transportu publicznego na dziś:

- zmniejszenie zapotrzebowania na użycie komunikacji indywidualnej tańsze i zdrowsze życie w mieście,
- zwiększenie dostępności do efektywnej czyli taniej i wygodnej komunikacji publicznej,
- poprawa rozwiązań bezpiecznego i atrakcyjnego poruszania się piechotą i na rowerze
- systemowe rozwiązywanie zapotrzebowania na miejsca parkingowe

Uciążliwości związane ze strefami komunikacji – ulice, parkingi

ZANIECZYSZCZENIE POWIETRZA (SPALINY W RUCHU, WYZIEMY W SPOCZYNKU)

**HAŁAS** 

ZAGROŻENIE WYPADKAMI (BRAK BEZPIECZEŃSTWA)

PRZEGRZEWANIE POWIETRZA

ZAJMOWANIE PRZESTRZENI

**BARIERY PRZESTRZENNE** 



## PLATFORMA INTEGRACJI SPOŁECZNEJ Charakter stylu życia





















"Jeśli planujesz miasta dla ruchu kołowego i samochodów, masz w nim auta i ich uciążliwości, jeśli planujesz miejsca z myślą o ludziach, masz w mieście miejsce dla ludzi." Fred Kent, Project for Public Spaces

## IM LEPSZE PRZESTRZENIE PUBLICZNE

## TYM WIĘKSZA ZGODA NA CHODZENIE PIESZO

Zależność jakością przestrzeni publicznej a rozwojem sieci drogowej w mieście jest bardzo złożona. Docenili ją Szwedzi przyjmując w 2010 roku Studium Rozwoju Miasta Sztokholm pod hasłem Promenadstaden, czyli Miasto Spacerów, planowanie miasta ma wspomagać funkcje miastotwórcze, gdzie przyjazne pieszym i rowerzystom ulice z lokalami w przyziemiu ulic są sceną dynamicznego życia miejskiego. www.stockholm.se/oversiktsplan.






































Do najważniejszych elementów, istotnych dla tworzenia miasta sprzyjającego pieszym, jest stworzenie rozległej oferty alternatywnych rozwiązań transportowych, w tym organizacyjnych:

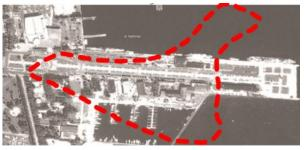
więcej wariantów podróży - mniej ruchu osobowych aut na ulicach

Analizując rozwiązania drogowe zastanówmy się czy:

- wygoda, bezpieczeństwo i atrakcyjność dla pieszego została uwzględniona,
- przystanki komunikacji publicznej są łatwo osiągalne
- zasadzono nowe aleje drzew, ochroniono istniejąco i przemyślano zieleń, tak by zawsze była atrakcyjna
- ścieżki rowerowe zaprojektowano dla użytkowników z różnych grup wiekowo-sprawnościowych,
- układ uliczny nie dominuje nad otoczeniem: miejscami licznie i często używanymi, zielenią rekreacyjną,

Porównanie powierzchni: Węzeł Zielony Tr,ójkąt w Gdańsku-Wrzeszczu i Skwer Kościuszki w Gdyni

























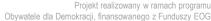












#### OSOWA KU NATURZE

CZĘŚĆ II - CZĘŚĆ OPRACOWANIA Z UDZIAŁEM MIESZKAŃCÓW

Główne problemy związane z planowaniem układu ulicznego w Gdańsku:

- polityki przestarzałe założenia transportowei projektowanie tras szybkiego ruchu zakładających astronomiczny wzrost komunikacji indywidualnej,
- Inwestowanie środków publicznych w przewymiarowane, nieciągłe rozwiązania niszczące tkankę miejską,
- Brak połączenia pomiędzy planowaniem przestrzennym (w modelu docelowym 2050) ulic jako części przestrzeni publicznej miasta – ulice jedynie dla funkcji komunikacji,
- Niewiara w skuteczność alternatywnych rozwiązań transportowych: rower, zintegrowany transport publiczny,
- Wadliwa polityka przestrzenna wspierająca rozwój miasta rozdzielającego obszary funkcjonalne i wspierające suburbanizację.

# **ROZDZIAŁ RUCHU ODCINKOWE BEZPIECZEŃSTWO ODCINKOWE PODNOSZENIE TEMPA** ROZLEGŁE ZAJĘCIE TERENU PROMOCJA SAMOCHODL **BARIERY PRZESTRZENNE OBSZARY BEZ KONTROLI NDYWIDUALNEGO**

**DOMINUJACA DOKTRYNA ROZWOJU MIAST** W LATACH 50-60-70

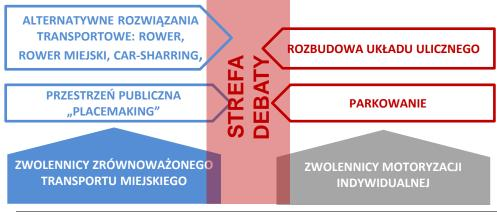
#### **KOEGZYSTENCJA RUCHU**

OGRANICZENIE UŻYCIA AUTA **WZROST ZNACZENIA JAKOŚCI** OGRANICZONA PRZEPUSTOWOŚ PROMOCJA ROWERU ROZWÓJ KOMUNIKACJI **ZWOLNIENIE TEMPA** 

**DOKTRYNA ROZWIJAJĄCA SIĘ OD LAT 80,** DZIŚ POWOLI WCHODZACA DO STRATEGII **ROZWOJU MIAST POLSKICH** 

Główne przyczyny pogłębiania się skostnienia polityki transportowej miasta:

- brak ogólnokrajowej debaty nad nowym modelem planowania miast w kontekście rozwiązań transportowych – stare normatywy techniczne.
- nieadekwatne modele dla prognoz ruchu,
- brak planowania strategicznego na poziomie dzielnic,
- brak woli (wiedzy?) u liderów politycznych miasta,
- inercja administracyjna,
- pozorny pragmatyzm (pośpiech w uzyskiwaniu środków unijne),
- populizm polityczny zamiast edukacji i promocji nowych rozwiązań.













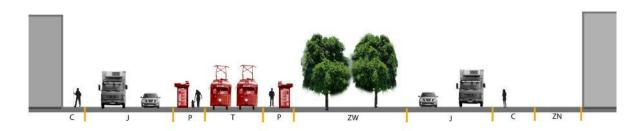









Ulica to również aleja miejska, która może znajdować się w różnych układach. Jei istnienie zmniejsza utwardzonych nagrzewanie się nawierzchni, zmniejsza w ten sposób wysuszanie powietrza, rozbija strumienie powietrza łagodząc wiatry, pozwala pyłom na zbieranie się na liściach przez co zmniejsza zapylenie miasta. Wrażenia estetyczne zmienności pór roku, światłocienia, zapachu wpływają korzystnie kondycje psychiczna mieszkańców







Stockholm, Hammerby



GDAŃSK Wrzeszcz: Legionów, Hallera, Kościuszki

















C - chodnik R - sciezka rowerowa J - jezdnia T - tory tramwajowe P - przystanek ZW - zielen wysoka ZN - zielen niska

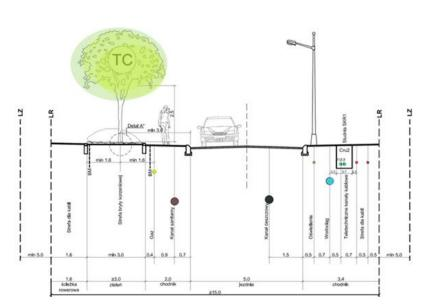


grants

Stockholm, Hammerby

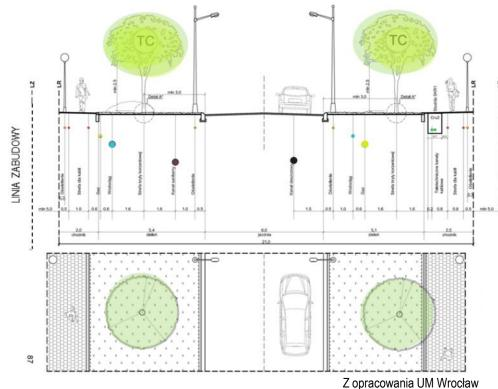
Ulica to nie tylko pas jezdni, ale również infrastruktura techniczna o ustalonych parametrach i zasadach położenia.































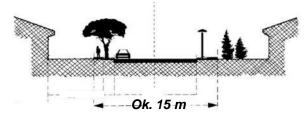
z udziałem pieszego.

CZĘŚĆ II - CZĘŚĆ OPRACOWANIA Z UDZIAŁEM MIESZKAŃCÓW

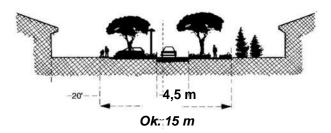
Ulica wewnątrz osiedlowa to nie droga przelotowa. Należy wprowadzać hierarchizację komunikacji w zabudowie mieszkaniowej. Projektowanie ciągów pieszo – jezdnych jest dobra alternatywą dla tworzenia miasta sprzyjającego pieszym.

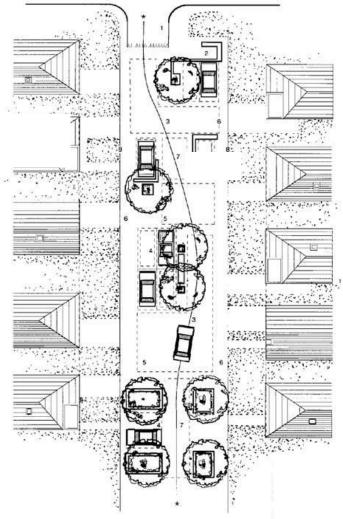
Zasada działania ciągów pieszo-jezdnych w systemie Współużytkowania. W tej przestrzeni pieszy i kierowca dzielą w użytkowaniu tę samą przestrzeń. Jest ona w taki sposób zaprojektowana, że wymusza na kierowcy powolną jazdę, co pozwala na wykorzystywanie tej przestrzeni przez innych użytkowników. Badania potwierdzają, iż w tego typu przestrzeniach jest mniej wypadków

Klasyczna droga dojazdowa z dominacją pasa drogowego



Współużytkowany ciąg pieszo-jezdny, szerokość pasa jezdnego w najwęższym miejscu 4,5 m





Źródło: E. Ben-Joseph, 2003, Streets and the Shaping of Towns and Cities.





Opracowanie:







Partnerstwo:









Światowe przykłady współczesnych założeń urbanistycznych z zastosowaną zasadą współużytkowania przestrzeni w ciągach pieszo-jezdnych.















Źródło: http://www.restreets.org/case-studies/home-zones





















#### OSOWA KU NATURZE

CZĘŚĆ II - CZĘŚĆ OPRACOWANIA Z UDZIAŁEM MIESZKAŃCÓW

#### SPOŁECZNA AKADEMIA PLANOWANIA

Na użytek projektu QV opracowany został specjalny program zajęć dla międzynarodowej grupy studentów, V semestru dziennych studiów I stopnia na Wydziale Architektury Politechniki Gdańskiej. W ramach 30 godzin zajęć z projektowania urbanistycznego opracowali wizje rozwoju centrum dzielnicy Osowa. Comiesięczne warsztaty z lokalną społecznością stworzyły im niepowtarzalną okazję do wnikliwego zapoznania się z dzielnicą oraz zwyczajami, potrzebami i problemami lokalnej społeczności. Osobisty kontakt z mieszkańcami wykorzystany został przez studentów aby na bieżąco weryfikować swoje koncepcje przestrzenne. Ich pomysły podsuwały mieszkańcom nowy sposób widzenia potencjałów rozwojowych dzielnicy. Wyniki prac projektowych pokazano na końcowej publicznej prezentacji.. Całość opracowań w odrębnym pliku.



















































## DZIELNICOWE WARSZTATY URBANISTYCZNE – wnioski z warsztatów WARSZTATY Z MIESZKAŃCAMI – DOKUMENTACJA FOTOGRAFICZNA





























WPROWADZENIE

## CZĘŚĆ II – część opracowania eksperckiego

ANALIZY I UWARUNKOWANIA PRZESTRZENNE



















### OSOWA KU NATURZE

#### ANALIZY I UWARUNKOWANIA PRZESTRZENNE



CENTRUM HANDLOWE



ULICA KIELNIEŃSKA

#### **STEREOTYP DZIELNICY –** OBRAZ DZIELNICY "Z ZEWNĄTRZ"

Osowa jest jedną z dzielnic, w której można zaobserwować intensywnie zachodzące zjawisko suburbanizacji. Jest niejako polską wersją *american dream*. Dzielnica bardzo prężnie się rozwija, pojawiają się inicjatywy społeczne (m.in. głosowanie na Budżet Obywatelski), czyli mieszkańcy są świadomi swojej przestrzeni i próbują działać na rzecz jej poprawy. Na obszarze i w najbliższej okolicy Osowej będą realizowane również duże inwestycje infrastrukturalne: budowa przystanków Pomorskiej Kolei Metropolitalnej (PKM), Nowej Kielnieńskiej, obwodnicy metropolitalnej i trasy kaszubskiej. W obliczu tych inwestycji Osowa pozostaje jednak bez całościowej wizji zagospodarowania przestrzeni oraz pomysłu jak ta przestrzeń mogłaby wyglądać.

Obecnie Osowa kojarzona jest jako dzielnica "za obwodnicą". Jej położenie za silnie oddziałującą barierą infrastrukturalną znacząco wpływa na jej odbiór przez przejezdnych. Dodatkowo zły stan nawierzchni jednej z głównych ulic dzielnicy – Kielnieńskiej, potęguje negatywne wyobrażenia. Punktem charakterystycznym jest duże centrum handlowe znajdujące się przy jednym z "wjazdów" do Osowy.











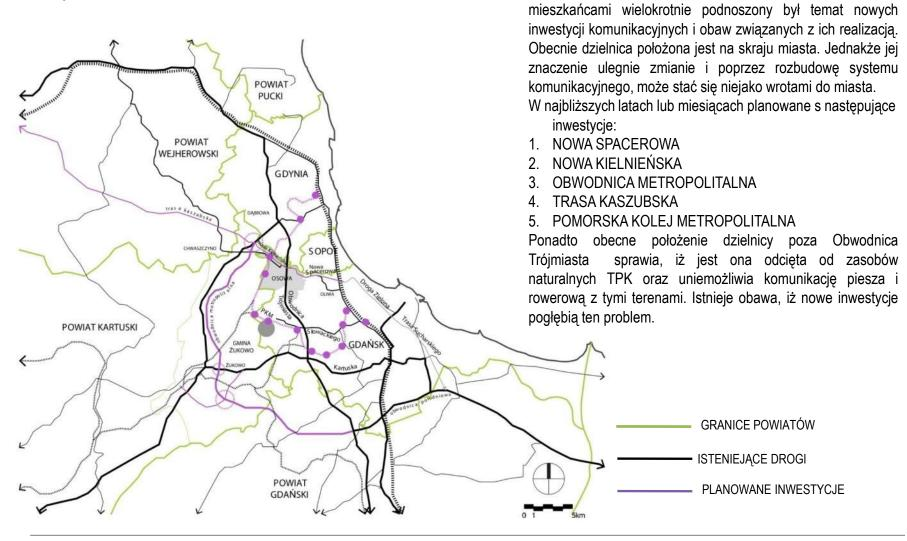








### POWIĄZANIE Z OTOCZENIEM







Opracowanie:









Rozwój systemu infrastruktury komunikacyjnej znacząco

wpływa na funkcjonowanie dzielnicy. W debacie z





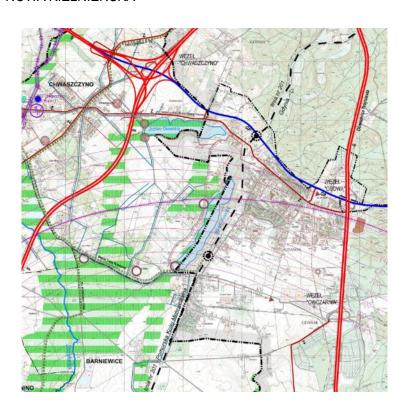


### UKŁAD DROGOWY - NOWE INWESTYCJE DROGOWE

### UKŁAD DROGOWY – W KONTEKŚCIE MIASTA

# Planowana Trasa Kaszubska m. Sopot NOWA SPACEROWA Osowa 20 Oliwa Zaspa Proj. PKM **Port** m. Gdańsk m. Żukowo Armii Krajowej Obwodnica Metropolitalna Obwodnica Południowa

### OBWODNICA METROPOLITALNA, WĘZEŁ CHWASZCZONO NOWA KIELNIEŃSKA













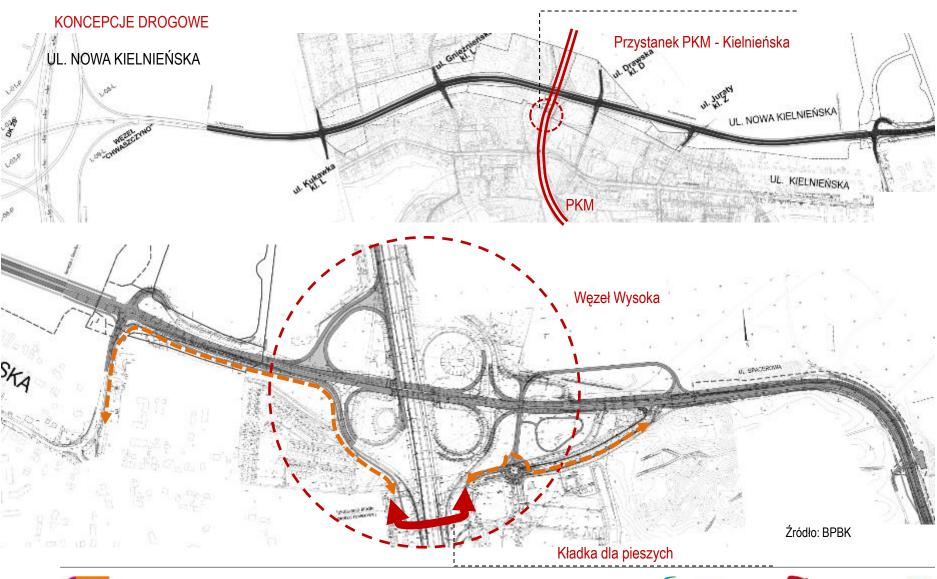




















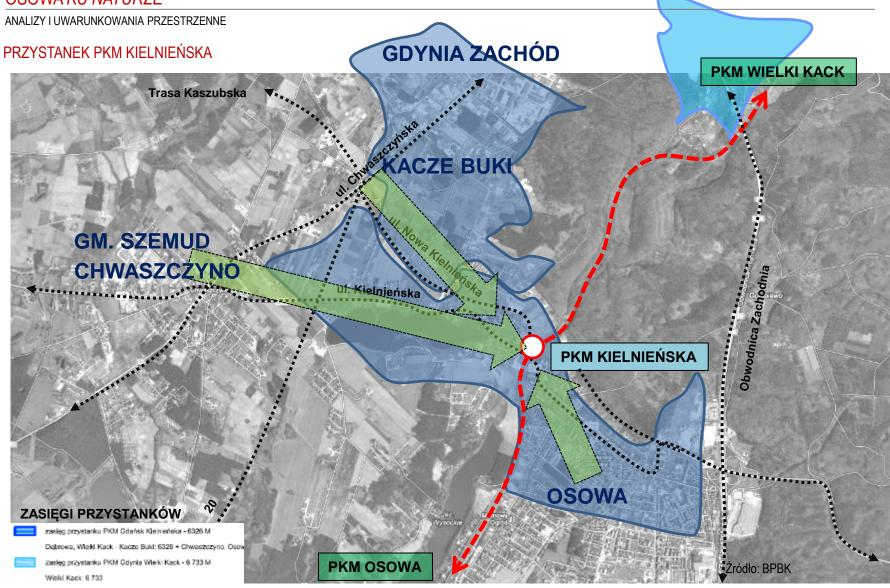




















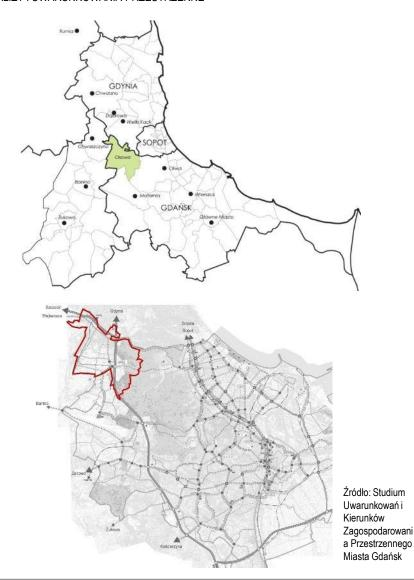




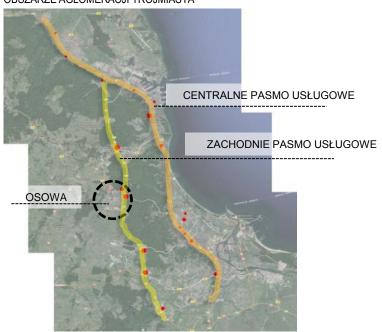








SCHEMAT USŁUG WIELKOPOWIERZCHNIOWYCH NA OBSZARZE AGLOMERACJI TRÓJMIASTA



W obliczu potencjałów pojawiających się wraz z nowymi inwestycjami Osowa pozostaje jednak przykładem typowego przedmieścia. Rozlewająca się zabudowa, pojawiający się chaos przestrzenny, praktycznie brak przestrzeni publicznej sprawiają, ze dzielnica potrzebuje działań całościowych, a nie wyłącznie skupionych wokół nowych inwestycji.









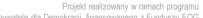










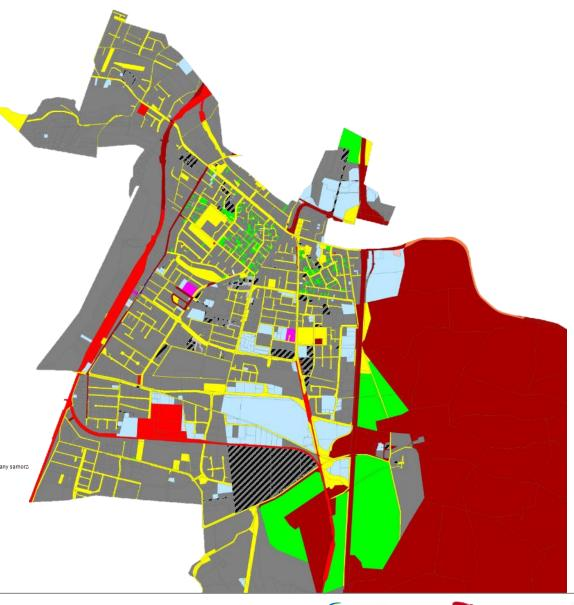


### STRUKTURA WŁASNOŚCI

Na Osowie przeważa własność prywatna. Niewiele jest przestrzeni stanowiących własność gminną, które mogłyby stanowić wspólna przestrzeń publiczną. W celu sprawdzenia możliwości realizacyjnych przestrzeni publicznych systemu przeanalizowano schemat własności gruntów dzielnicy. Najlepszym rozwiązaniem jest poruszanie się w ramach własności gminnych, a te stanowią na Osowie przede wszystkim drogi. Stad duży nacisk w mikrostrategi położono na zagospodarowanie ciągów pieszo-jezdnych.

### Legenda Mapa własności Własność gruntu : Skarb Państwa, jeżeli nie występuje w zbiegu z użytkownikami wieczystym Skarb Państwa, jeżeli występuje w zbiegu z użytkownikami wieczystymi Jednoosobowe spółki Skarbu Państwa, przedsiębiorstwa państwowe i inne państwowe osoby prawne Gminy i związki międzygminne, jeżeli występują w zbiegu z użytkownikami wieczystym Jednoosobowe spółki jednostek samorządu terytorialnego i inne osoby prawne, których organami założycielskimi są organy samorz: Osoby fizyczne Kościoły i związki wyznaniowe Powiaty i zwiazki powiatów, jeżeli nie występują w zbiegu z użytkownikami wieczystym Województwa, jeżeli nie występuja w zbiegu z użytkownikami wieczystym Województwa, jeżeli występują w zbiegu z użytkownikami wieczystymi Spółki prawa handlowego i inne podmioty ewidencyjne

Opracowanie:





Osoby fizyczne we współwłasności z osobami prawnymi









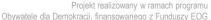




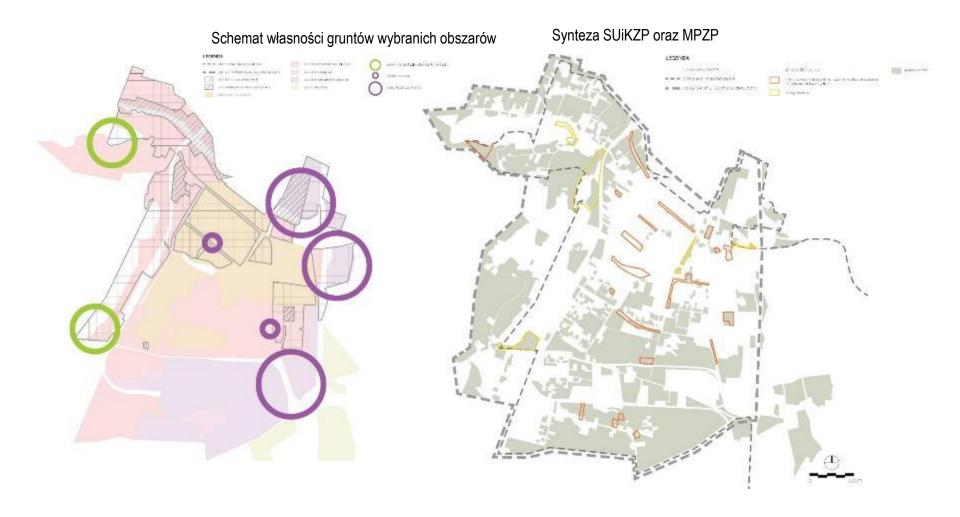








### UWARUNKOWANIA PLANISTYCZNE













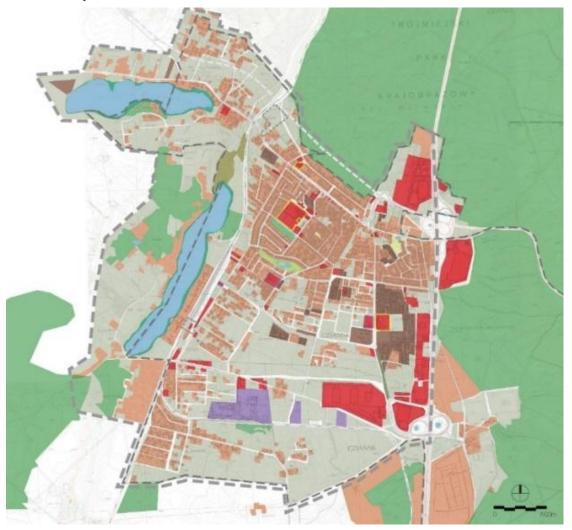









### STAN ISTNIEJĄCY – ANALIZA STRUKTURY FUNKCJONOWANIA I UZYTKOWANIA



Osowa jest stosunkowo młodą dzielnicą Gdańska (w granicach miasta od 1973r.), mentalnie określana jako dzielnica "za obwodnicą". Głównie z zabudową mieszkaniową jednorodzinną, w ostatnich czasach można jednak zaobserwować silny rozwój osiedli deweloperskich. Dzielnica jest niejako "odcięta" od miasta obwodnicą, torami, znajduje się w bezpośrednim sąsiedztwie Trójmiejskiego Parku Krajobrazowego i jedynych w mieście jezior – Wysockiego i Osowskiego. Silnie zurbanicowana w północnej części w okolicach ulicy Kielnieńskiej, Balcerskiego, jednak im dalej na południe dzielnicy, tym zabudowa zaczyna przybierać coraz bardziej chaotyczny charakter.

#### LEGENDA















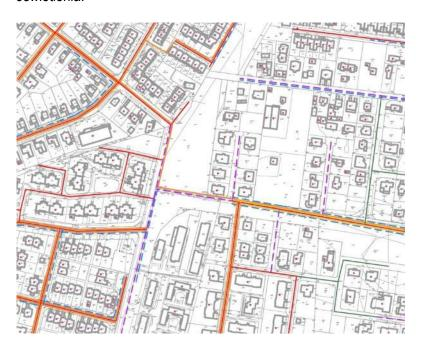






Analiza stanu zagospodarowania i wyposażenia w podstawową infrastrukturę techniczną przestrzeni publicznych.

Jednym z głównych problemów zagospodarowania dzielnicy jest brak podstawowej infrastruktury. W tym celu podczas warsztatów wykonano mapę inwentaryzacyjną elementów zagospodarowania przestrzeni publicznych, tak by w przyszłości móc sprawnie zarządzać procesem decyzyjnym i projektowym w dzielnicy. Inwentaryzacja dotyczyła pozyskania informacji na temat stanu dróg asfaltowych, wyłożonych płytami, gruntowych, chodników i oświetlenia.



























### OSOWA KU NATURZE

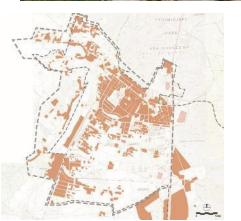
### ANALIZY I UWARUNKOWANIA PRZESTRZENNE

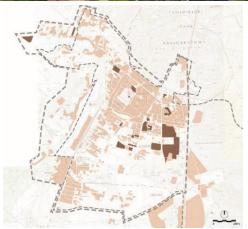
. STAN ISTNIEJĄCY - FORMY ZABUDOWY



Na terenie dzielnicy przeważa jednostki zabudowa jednorodzinna. zabudowy Dominuie wolnostojącej zlokalizowanej na swobodnej i spontanicznej strukturze działek. Wyróżnia szeregowych i bliźniaczych. się również silna struktura

mieszkaniowei zlokalizowanej w okolicach ulicy Kielnieńskiej, Balcerskiego, gdzie struktura zbudowana jest także z form









Zabudowa mieszkaniowa forma wielorodzinna skoncentrowana jest obecnie południowej części dzielnicy. głównie w dwóch rejonach w dawnym centrum dzielnicy. obszar, który Drugi sukcesywnie się powiększa, to teren przy ulicy Wodnika. Przyszłościowo, to właśnie ta

zabudowy będzie rozbudowywała się Intensywność zagospodarowania tych terenów duże budzi zaniepokojenie wśród mieszkańców.



















### 1. PRZYKŁADOWE FORMY ZABUDOWY PRZY ULICY BALCERSKIEGO



FOT. 1 Widok zmodernizowanych budynków wielorodzinnych



FOT. 2 Widok wnętrza między budynkami wielorodzinnymi



FOT. 3 Widok wzdłuż deptaku na zabudowę handlowo-usługową



FOT. 4 Widok na pawilon handlowy usytuowany przy deptaku



FOT. 5 Zabudowa wielorodzinna blokowa



FOT. 6 Zabudowa wielorodzinna stylizowana na szeregową



















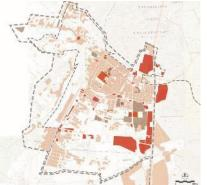


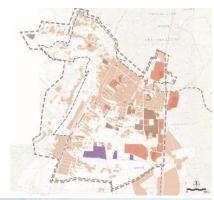
### OSOWA KU NATURZE

#### ANALIZY I UWARUNKOWANIA PRZESTRZENNE

#### 1. STAN ISTNIEJACY - FORMY ZABUDOWY









Ważnym elementem z punktu widzenia przestrzeni publicznych są funkcje usługowe. Na terenie dzielnicy znajduja sie usługi oświaty (dwie szkoły, przedszkole publiczne i kilka prywatnych), usługi kultu religijnego, przychodnia oraz usługi handlu. Zauważyć można pojawianie się w ostatnim czasie coraz większej liczby sklepów (powierzchnia dużych ponad 500m<sup>2</sup>), w przypadkowej lokalizacji i niewielkiej odległości od siebie. W

Osowie brakuie funkcii gastronomicznych i kulturalnych, bardzo które są ważne w kontekście kształtowania przestrzeni publicznych, ponieważ stwarzają okazje do większej ilości aktywności społecznych. Usługi o charakterze ponaddzielnicowym zlokalizowane są na obrzeżach dzielnicy dzieki czemu ruch dużych samochodów jest odseparowany od centralnej części Osowy.



Lokalizacja nowych usług może mieć znaczący wpływ na jakość przestrzeni dzielnicy. W kontekście powstających przystanków PKM pojawiają się pytania o to, czy stana się nowymi centrami usługowymi i jaki będzie ich charakter. Zastanowienia wymaga również kwestia usług, które będą

powstawały w południowej części dzielnicy. Czy strefa usług z przewaga dojazdu samochodowego będzie rosła, czy zostanie wyparta przez mniejsze usługi z przewagą dojść pieszych? Kwestie te będą zależały od sposobu gospodarowania przestrzenią dzielnicy.











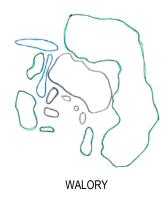


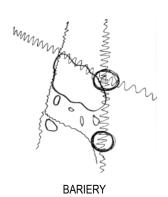














Podczas warsztatów poruszane były różne zagadnienia związane z problemami i potencjałami Osowy. Pojawiające się tematy usystematyzowano w następujące grupy:

### PROBLEMY DZIELNICY:

### Infrastruktura

- Zły stan techniczny nawierzchni chodników i dróg
- Brak oświetlenia w części dzielnicy
- Brak odwodniania/kanalizacji w części dzielnicy
- Bariery infrastrukturalne "wokół" Osowy (Obwodnica Trójmiasta, tory kolejowe)

### Komunikacja

- Słabe połączenie z centrum miasta
- Słabe połączenia "wewnątrz" dzielnicy
- Brak przejść przez obwodnicę, tory kolejowe
- Brak ścieżek rowerowych

### Życie i funkcjonowanie

- a. Odcięcie od zieleni, utrudnione korzystanie z zasobów przyrodniczych
- b. Brak centrum dzielnicy
- Brak instytucji kulturalnych, miejsc spotkań
- d. Brak lub niedostateczne zagospodarowanie przestrzeni wspólnych, publicznych (np. nad jeziorem)
- e. Problemy z własnościami gruntów (przewaga własności prywatnej)
- UCIECZKA MŁODYCH MIESZKAŃCÓW Z DZIELNICY!!!

### WALORY DZIELNICY:

- 1. Natura
- Trójmiejski Park Krajobrazowy
- Jeziora Wysockie i Osowskie
- 2. Aktywni mieszkańcy / przedsiębiorcy





















# CZĘŚĆ III – opracowanie zbiorcze\_MIKROSTRATEGIA

- ZAŁOŻENIA mikrostrategii przyjęta metoda
- ELEMENTY mikrostrategii
- POWIĄZANIA PRZESTRZENNE w mikrostertegii











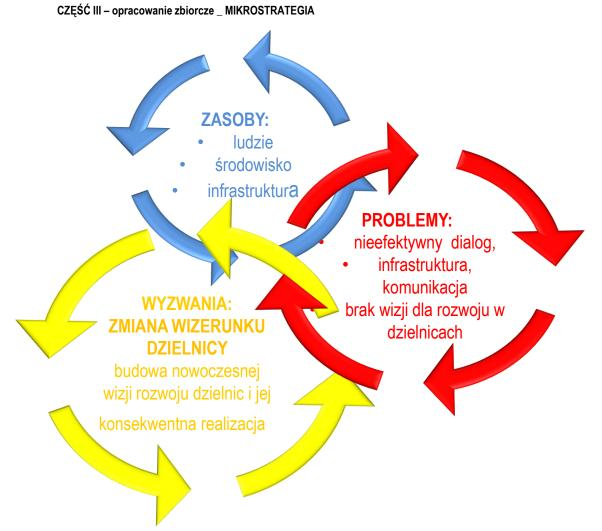








PRZYJĘTA METODA



## Współpraca międzydzielnicowa

na rzecz lepszego zagospodarowania terenów nadwodnych stanowi jeden z najistotniejszych tematów mogących wpłynąć na zmianę wizerunku dzielnicy Orunia i jej potencjał gospodarczo-społeczny.

## Ustawiczna kampania społeczna

na rzecz wiedzy o dzielnicy, mieście i planowaniu

Poszerzająca grono osób o podobnej wiedzy o procesie miejskim mogących stanowić partnerów dla dialogu ze środowiskiem profesjonalnym

# Stała debata i współpraca

Ze wszystkimi podmiotami (aktorami) działającymi na terenie dzielnicy: pracodawcy, właściciele, wspólnoty, instytucje miejskie mającymi wpływ na przyszłość dzielnicy oraz uczelniami wyższymi i instytucjami kultury. Okragły Stół Dzielnicy.

## Monitoring problemów

działającymi na terenie dzielnicy (pracodawcy, właściciele, wspólnoty) oraz instytucjami miejskimi majacymi wpływ na przyszłość dzielnicy.

# Społeczne obserwatorium zmian

Systematyczna praca nad zbieraniem informacji o pełnym zakresie skutków wprowadzanych zmian oraz wypływających stad nowych potrzebach i możliwościach. .





















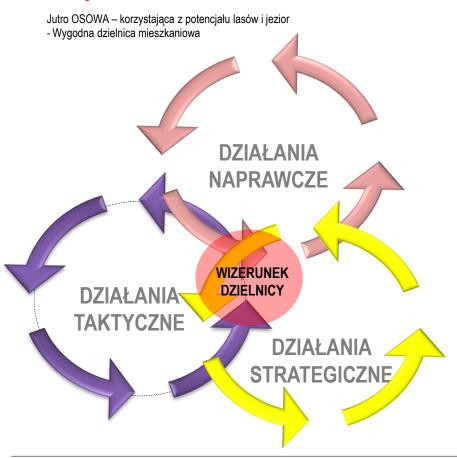


CZEŚĆ III – opracowanie zbiorcze MIKROSTRATEGIA

PRZYJETA METODA

OSOWA bez DOSTĘPU DO MIASTA / LASU

### Mikrostrategia OSOWA KU NATURZE



Zmiana wizerunku dzielnicy, poza czytelnym sygnałem woli politycznej ze strony włodarzy, wymaga aktywizacji mieszkańców wokół trzech kategorii działań:

- a. działania strategiczne monitorowanie, opiniowanie oraz składanie konstruktywnych uwag do miejscowych planów zagospodarowania przestrzennego, Studium uwarunkowań i kierunków zagospodarowania przestrzennego miasta, studiów rozwoju transportu czy innych dokumentów strategicznych i planistycznych determinujących rozwój dzielnicy, w punktach które zagrażają jej rozwojowi "w zgodzie z natura";
- b. działania taktyczne animowanie wydarzeń, pobudzanie aktywności sąsiedzkiej i koalicji międzyosiedlowych oraz lobbowanie w kreatywny sposób za postulatami społecznej strategii rozwoju dzielnicy;
- c. działania naprawcze stworzenie listy miejsc wymagających poprawy/naprawy, w celu stopniowego i systematycznego niwelowania skutków już podjetych decyzji, które konserwują stereotypowy wizerunek dzielnicy.

Dla uzyskania istotnych efektów niezbędna jest synergia tych działań.

Niektóre wymagaja kompetencji społecznych, inne świadomości i obycia w strukturach urzędowych. Mieszkańcy, zarówno w pojedynkę, jak i stowarzyszeni w grupy, znajdą wśród propozycji zawartych w Strategii pole do własnej aktywności obywatelskiej

Praca nad zmianą wizerunku dzielnicy, w każdej z trzech kategorii działań będzie wykonywana przez mieszkańców z różnych środowisk i różnych części dzielnicy. Każdy mieszkaniec posiada inne kompetencje, dysponuje różnymi zasobami czasowymi, ekonomicznymi itd.. Ważne, aby przekaz płynący z działań na rzecz dzielnicy, został wzmocniony czytelnym i wspólnym dla wszystkich hasłem, które w zrozumiały sposób

kontrastować bedzie z obecnym wizerunkiem ...



















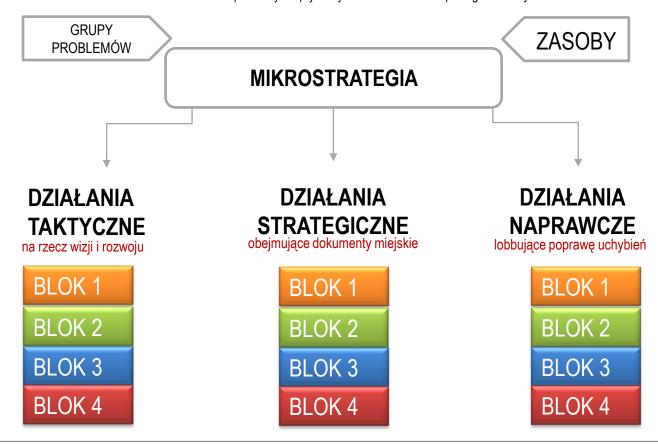


### CZEŚĆ III – opracowanie zbiorcze MIKROSTRATEGIA

SCHEMATY DZIAŁAŃ

Mikrostrategia to dokument o charakterze narzędzia używanego do dialogu pomiędzy stronami wypracowującymi wspólne decyzje na temat przyszłości przestrzeni wspólnych w dzielnicy. Mikrostrategia jest jak ramą pozwalająca ustalić wspólne działanie na rzecz dzielnicy. Nie jest dokumentem prawa i można ja zmieniać dostosowując do zmiennych uwarunkowań czy rodzących się nowych pomysłów i potrzeb. Uwzględnia istniejące w dzielnicy zasoby podpowiadając jak je wykorzystać dla rozwiązywania zidentyfikowanych problemów. Zawarte w mikrostrategii treści pozwalaja na skuteczne integrowanie lokalnej społeczności do sprawnego dialogu z władzami miasta poprzez:

- a. Prace nad wypracowaniem konkretnych rozwiązań dla spraw i miejsc problemowych
- b. Rzeczowe wnioskowanie i opiniowanie dokumentów prawa miejscowego sporządzanych przez miasto
- c. Lobbowanie wśród osób publicznych i prywatnych na rzecz dobra wspólnego dzielnicy

















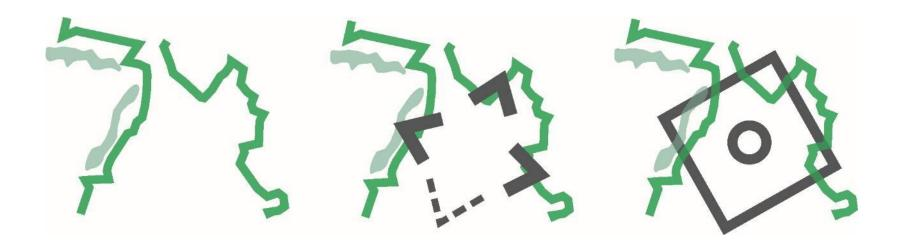






CZEŚĆ III – opracowanie zbiorcze MIKROSTRATEGIA

### NOWY KIERUNEK ROZWOJU OSOWEJ



- Osowa otoczona barierami i oddzielona od jezior
- Potrzeba powstawania połaczeń z przestrzeniami zielonymi znajdującymi się za barierami infrastrukturalnymi
- 3. Zintegrowanie Osowy z otaczającą zielenią. Dażenie Osowy KU NATURZE. Zaś wewnątrz dzielnicy USPOKOJENIE RUCHU, BUDOWA CENTRUM **KULTURY DLA DZILNICY**

Chcąc stworzyć hasło przewodnie dla Strategii, wyszliśmy od tego, co najdobitniej charakteryzuje Osowę – problemu barier ją otaczających i niesamowitych walorów przyrodniczych znajdujących się wokół. Właśnie te dwa hasła, czyli "bariery infrastrukturalne" i "zieleń" były najczęściej dvskutowane podczas warsztatów.

Druga kwestia poruszana podczas warsztatów był problem komunikacji wewnątrz dzielnicy. Brak podstawowych połączeń zarówno drogowych jak i transportu zbiorowego sprawia, iż funkcjonowanie dzielnicy jest w dużej mierze ułomne. Zaś tworzenie się lokalnej społeczności jest utrudnione poprzez braki podstawowej infrastruktury społecznej tj. biblioteka osiedlowa, centrum kultury czy kino.















POTENCJAŁY I BARIERY ROZWOJOWE

### CZĘŚĆ III – opracowanie zbiorcze \_ MIKROSTRATEGIA

Ocena stanu istniejącego dokonana przez mieszkańców Gdańska-Osowej w trakcie prac warsztatowych określa trzy podstawowe problemy utrudniajace rozwój dzielnicy.

### **PROBLEMY**

### 1. Problem infrastruktury komunikacyjnej:

- Kolej PKM założenie przebiegu kolei winno nieść wiele pozytywnych aspektów w funkcjonowaniu dzielnicy, jednakże obecna lokalizacja przystanku jest w znacznym oddaleniu od obecnego centrum dzielnicy, stąd tez zachodzi obawa małego zainteresowania mieszkańców z użytkowania kolei PKM.
- Projektowany nowy metropolitarny układ drogowy na skraju dzielnicy, który ułatwi znacząco system komunikacji region-miasto, ale mieszkańcy odczytują go również jako nowe bariery przestrzenne i wzmagające hałas w dzielnicy.
- 2. Brak przestrzeni publicznych jw. Dzielnicy występuje jedynie jeden park i jeden plac rekreacyjny. Pozostałe przestrzenie są bądź nieurządzone lub też prowizorycznie zagospodarowane. Niewykorzystanie potencjałów zagospodarowania ciągów ulicznych na funkcje przestrzeni publicznych
- 3. Brak miejsca spotkań i integracji mieszkańców w postacie obiektu domu kultury, kina, czy biblioteki
- 4. Ubogi stan infrastruktury technicznej wewnątrz dzielnicy- występują fundamentalne braki w infrastrukturze. Brak dojazdów, chodników i ścieżek pieszych, oświetlenia, oznakowania i wyposażenia w mała architekturę znacznie utrudnia bezpieczne funkcjonowanie w dzielnicy oraz obniża jej wizerunek.
- 5. Przewaga terenów własności prywatnej, co utrudnia prowadzenie polityki przestrzennej, co jednakże może być tez potencjałem bo prywatni inwestorzy z niektórych inwestycji mogą czerpać korzyści np. węzeł komunikacyjny i zabudowa usługowa wokół niego.

### **POTENCJAŁY**

Za najważniejsze potencjały rozwojowe dzielnicy uznano:

- 1. Lokalizację w strukturze miasta i regionu Osowa Brama Na KASZUBY
- 2. Nowa regionalna infrastruktura komunikacyjna pod warunkiem, że bedzie ona zaprojektowana w zgodzie z wizją rozwoju dzielnicy Osowa
- 3. Zasoby środowiska naturalnego 2 jeziora oraz otoczenie Trójmiejskiego Parku Krajobrazowego

### 4. Przedsiębiorczość lokalna

Główna konkluzją z prowadzonych dyskusji popartych wynikami analiz polityki miejskiej wobec Osowe była konkluzja, że

Głównym problemem rozwojowym jest przeświadczenie, iż brak własności gruntów miejskich utrudnia zainteresowanie władz miasta zagospodarowanie tych terenów na cele publiczne. Przeświadczenie to jest dodatkowo utwierdzane potocznym myśleniem, iż mieszkańcy przedmieść mają potrzeby realizacji rekreacji we własnych ogrodach przydomowych.

Brak strategicznego i systemowego kształtowania polityki zagospodarowania dzielnicy, w tym niewykorzystania istniejących potencjałów powoduje, iż funkcjonowanie dzielnicy dalekie jest od wizerunku JAKOŚCI ŻYCIA na współczesnych przedmieściach.



















CZĘŚĆ III – opracowanie zbiorcze \_ MIKROSTRATEGIA

POTENCJAŁY I BARIERY ROZWOJOWE

Na bazie problemów i zasobów stworzona została lista PODASTAOWYCH ZAŁOŻEŃ MIKROSTRATEGII, które zamykają się w dwóch blokach:

### KOMUNIKACJA ZEWNWTRZA BEZ BARIER I UCIĄŻLIWOŚCI

- WEZŁY KOMUNIKACYJNE NIEINGERUJĄCE W WEWNĘTRZNY SYSTEM DZIELNICY, ale umożliwiające płynne i bezpieczne dostanie się do lasów i jezior
- "NOWY PRZYSTANEK PKM KIELNIEŃSKA" wraz z:
  - system park and ride
  - otoczeniem tworzącym element systemu przestrzeni publicznej dzielnicy wraz z usługami

### "ŻYCIE" WEWNĄTRZ DZIELNICY

- "WSZEDZIE DOJDE PIESZO!" system przestrzeni publicznej umożliwiający swobodne poruszani się na zasadzie równouprawnienia pieszy-rowerzysta – kierowca – ułatwiony, bezkolizyjny dostęp do przystanków komunikacji zbiorowej i natury = jezior i lasów
- stworzenie DZILNICOWEGO OSRODKA KULTUROWEGO (mini MEDIATKA wraz z zapleczem warsztatów dla mieszkańców, salą kinową i biblioteką)
- **OSOWSKI DEPTAK** rewitalizacja Starej Kielnieńskiej, przekształcenie na deptak usługowo-rekreacyjny
- rekreacja i sport NAD JEZIORAMI I W LASACH! Uaktywnienie i zagospodarowanie terenów nad jeziorami, dostosowanie ich do wykorzystania i użytkowania, uprawniania sportów wodnych















CZĘŚĆ III – opracowanie zbiorcze \_ MIKROSTRATEGIA

POTENCJAŁY I BARIERY ROZWOJOWE

SCHEMAT PODSTAWOWYCH

ZAŁOŻEŃ MIKROSTRATEGII

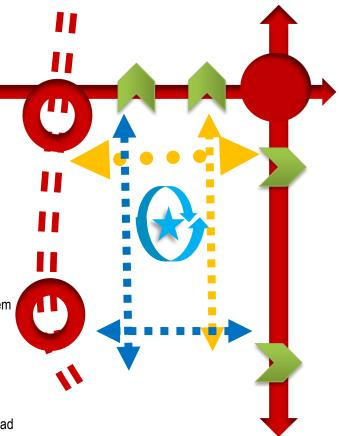
Na bazie problemów i zasobów stworzona została lista PODASTAOWYCH ZAŁOŻEŃ MIKROSTRATEGII, które zamykają się w dwóch blokach:

### KOMUNIKACJA ZEWNWTRZA BEZ BARIER I UCIĄŻLIWOŚCI

- WĘZŁY KOMUNIKACYJNE NIEINGERUJĄCE W WEWNĘTRZNY SYSTEM DZIELNICY, ale umożliwiające płynne i bezpieczne dostanie się do lasów i jezior
- "NOWY PRZYSTANEK PKM KIELNIEŃSKA" wraz z:
- system park and ride
- otoczeniem tworzącym element systemu przestrzeni publicznej dzielnicy wraz z usługami

### "ŻYCIE" WEWNĄTRZ DZIELNICY

- "WSZEDZIE DOJDE PIESZO!" system przestrzeni publicznej umożliwiający swobodne poruszani się na zasadzie równouprawnienia pieszy-rowerzysta – kierowca – ułatwiony, bezkolizyjny dostęp do przystanków komunikacji zbiorowej i natury = jezior i lasów
- stworzenie **DZILNICOWEGO OSRODKA KULTUROWEGO** (mini MEDIATKA wraz z zapleczem warsztatów dla mieszkańców, sala kinowa i biblioteka)
- OSOWSKI DEPTAK rewitalizacja Starej Kielnieńskiej, przekształcenie na deptak usługoworekreacyjny
- rekreacja i sport NAD JEZIORAMI I W LASACH! Uaktywnienie i zagospodarowanie terenów nad jeziorami, dostosowanie ich do wykorzystania i użytkowania, uprawniania sportów wodnych













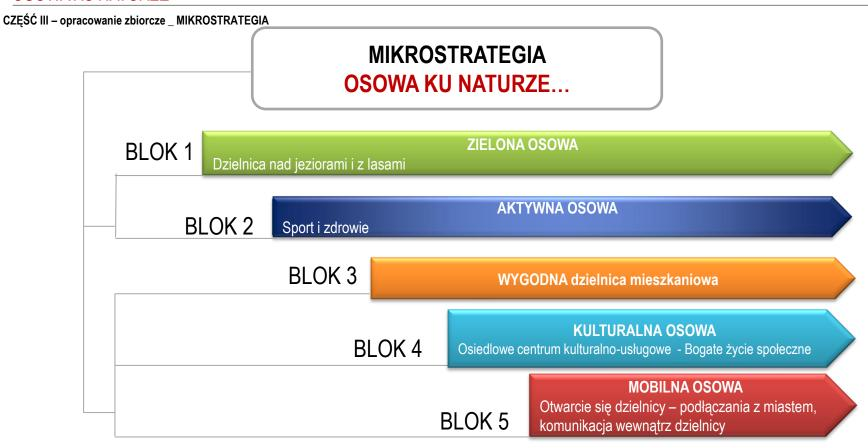












W toku prac nad mikrostrategią rozwoju przestrzeni publicznych w Osowej zredagowano główne założenia w postaci 5 bloków tematycznych, porządkując tocząca się w dzielnicy debatę na temat przyszłości. W 5 hasłach zawarto główne potencjały lokalne, które można wykorzystać dla poprawy jakości przestrzeni wspólnej, ulic, placów, skwerów, zieleńców, parków, innych miejskich (publicznych) lub wspólnotowych terenów niezagospodarowanych lub źle urządzonych. Wypracowane hasła mogą również służyć za inspirację prywatnym właścicielom i przedsiębiorcom, chcącym w swą działalność wpisać lokalne potencjały. W hasłach bloków ujęto:

- ważny potencjał rozwoju dzielnicy,
- przykłady działań jakie lokalne społeczności mogą podejmować lub inicjować w celu uzyskania poprawy jakości życia w dzielnicy,
- pokazano korelacje pomiedzy plami problemowymi a możliwościami pracy na rzecz zmiany na lepsze.











Partnerstwo:









WYBÓR OBSZARÓW

BLOKI tematyczne nie są ściśle adresowane do konkretnie wyznaczonych granicami obszarów i miejsc. Rysunek ilustruje obszary o większej koncentracji potencjałów i problemów odpowiadających parametrom odrębnego BLOKU. Takie podejście pozwala na konstruowanie nowych koncepcji projektowych czerpiąc z mikrostrategii jak z inspiracji a nie ustalonego sztywnego planu. Strategia zakłada możliwość modyfikowania i uzupełniania schematów, przedstawia metodę budowania wizji.

CZĘŚĆ 1.

### **ZIELONA OSOWA**

- potencjał TPK, jezioro Wysocki, jezioro Osowskie, Las przy ul. Niedziałkowskiego, otaczający krajobraz – otwarcia widokowe, ciągi widokowe, wszystkie niezagospodarowane ciągi pieszo-jezdne

### **AKTYWNA OSOWA**

 Potencjał bardzo aktywni sportowo mieszkańcy wykazujący potrzebę rozwoju infrastruktury, a poza tym plaża przy jeziorze, park Chriona, TPK, boiska przy szkole, skatepark, ciągi pieszo-jezdne wykorszytywane jako trasy biegowe





lasv



istniejące zasoby dzielnicy w ramach bloków tematycznych



projektowane ciągi piesze i pieszo jezdne w ramach bloków tematycznych



projektowane miejsca skupiające aktywności w ramach bloków tematycznych



projektowane przejścia

Kielnieńska bulwarem dzielnicy propozycja lokalizacji domu






















### OSOWA KU NATURZE

WYBÓR OBSZARÓW

CZĘŚĆ 2.

### WYGODNA dzielnica mieszkaniowa

Potencjał jeszcze niezagospodarowanych ciagów pieszo jezdnych z możliwością ich urządzenia w sposób współintegrujący ruch pieszy i kołowy na zasadzie Woonerf (ulica do mieszkania)

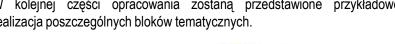
### **KULTURALNA OSOWA**

Potencjał ogromne zapotrzebowanie mieszkańców na instytucje społeczno-kulturalne, możliwość zagospodarowania działki przy ul. Jednorożca lub obiektu przy ulicy Komandorskiej, a także w okolicach nowych przystanków kolei PKM, przedsiębiorczość mieszkańców ma też szanse na kreatywne rozwiązanie tego typu przedsięwzięcia np. "mobilnej biblioteki"

### **MOBILNA OSOWA**

Potencjał planowane metropolitarne inwestycje drogowe i kolejowe. Niezagospodarowane tereny wokół przystanków i węzłów komunikacyjnych. Uwolnienie od ruchu tranzytowego przez dzielnicę.

W kolejnej części opracowania zostaną przedstawione przykładowe realizacja poszczególnych bloków tematycznych.









istniejace zasoby dzielnicy w ramach bloków tematycznych



projektowane ciągi piesze i pieszo jezdne w ramach bloków tematycznych



projektowane miejsca skupiające aktywności w ramach bloków tematycznych



projektowane przejścia

Kolorami oznaczono poszczególne bloki tematyczne

Kielnieńska bulwarem dzielnicy propozycja lokalizacji domu



























**ZIELONA OSOWA** - Dzielnica nad jeziorami i z lasami

Idea / motywy działania

Las w

Dzielnica nad

TPK - info

**NOWE DZIAŁANIA** 

ULICE

**NOWE DZIAŁANIA** 

Las

Schemat zakłada uzupełnianie i rozwijanie go przez mieszkańców. Przedstawione w Strategii aktywności są propozycjami.. Jest to metoda budowania wizji, a nie gotowy projekt.

Las w dzielnicy – TPK jest wysokiej klasy przestrzenią zieloną, która jednak wydaje się być trudno dostępna dla mieszkańców, pomysł zakłada powstawanie ciągów zielonych, poprzez realizację np. Alei Sławnych Osowian (każdy z nich sadzi nowe drzewo)

Dzielnica nad jeziorami – zagospodarowanie terenów nad JEDYNYMI jeziorami w Gdańsku, wydobycie ich potencjału; zorganizowane kapielisko, mała gastronomia, pomosty

TPK - info - system informacji turystycznej o zielonych szlakach w TPK i przedłużeniu tych szlaków w głąb dzielnicy (łączy się z Las w dzielnicy)

Kwiatowe ULICE – zagospodarowanie przestrzeni trawników przyulicznych przez mieszkańców, każdy z nich mógłby zadbać o trawnik przed swoją posesją

Las aktywności – zagospodarowanie lasku przy ulicy Niedziałkowskiego,

budowa parku linowego





























# ZIELONA OSOWA - Dzielnica nad jeziorami i z lasami

- potencjał TPK, jezioro Wysocki, jezioro Osowskie, Las przy ul. Niedziałkowskiego, otaczający krajobraz – otwarcia widokowe, ciągi widokowe, wszystkie niezagospodarowane ciągi pieszo-jezdne























### ZIELONA OSOWA - Dzielnica nad jeziorami i z lasami

- potencjał TPK, jezioro Wysocki, jezioro Osowskie, Las przy ul. Niedziałkowskiego, otaczający krajobraz – otwarcia widokowe, ciągi widokowe, wszystkie niezagospodarowane ciągi pieszo-jezdne

### WIZJA PROJEKTOWA - WYRÓŻNIONE TYPY PRZESTRZENI PUBLICZNEJ



Ciąg pieszo-jezdny dechujący się pierwszeństwem ruchu pieszego I uspokojeniem samochodowego. Rozbudowany system zieleni przyuliczne.



Zagospodarowane przestrzenie nadwodne, zarówno wokół jezior jak i zbiomików retenbyjnych, mogą stanowić biekawe przestrzenie



System ścieżek rowerowych, tras spacerowych i biegowych wzbogacony o informacje na temat proponowanych szisków, czasu potrzebnego do przebycia i stopniu truoności.



Ulice - piesi i rowerzyści mają pierwszeństwo przed samochodami.



Place i placyki - miejsca aktywności społecznych:

DYPLOM MGR "BIEGIEM PRZEZ OSOWĘ" - PROJ. JUSTYNA SUTER



















**AKTYWNA OSOWA** Idea / motywy działania - Sport i zdrowie **BOISKO W SPORTY WODNE WSPÓLNIE NOWE DZIAŁANIA ZASIĘGU WEWNETRZINA PO ZDROWIE** ZEWNATRZ RĘKI **BIEGIEM PRZEZ NOWE DZIAŁANIA OSOWE** 

Schemat zakłada uzupełnianie i rozwijanie go przez mieszkańców. Przedstawione w Strategii aktywności są propozycjami.. Jest to metoda budowania wizji, a nie gotowy projekt.

### Boisko w zasięgu ręki

- Boisko za szkołą (mały kompleks sportowy)
- Wypożyczalnia sprzętu sportowego (np. tymczasowe, w kilku miejscach w dzielnicy)
- Trawniki przyuliczne przestrzenie na zieleń oraz małe gry (np. szachy, gra w klasy itp.)

Sporty wodne wewnątrz i na zewnątrz – budowa basenu, wykorzystanie potencjału jezior Wysockiego i Osowskiego

Wspólnie po zdrowie – organizacja festiwali i zawodów sportowych

Biegiem przez Osowę - Trasy biegowe, rowerowe i spacerowe – stworzenie systemu informacji (tablice na terenie dzielnicy, aplikacja dzielnicowa)





















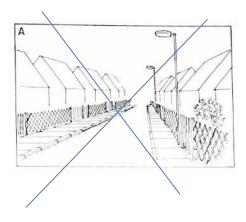








WYGODNA dzielnica mieszkaniowa - Bezpieczna dzielnica Potencjał jeszcze niezagospodarowanych ciagów pieszo jezdnych z możliwością ich urządzenia w sposób współintegrujący ruch pieszy i kołowy na zasadzie Woonerf (ulica do mieszkania)






ldea wygody mieszkania w dzielnicy opiera się na stworzeniu systemu dróg wewnetrznych w formie Woonerf (ulica do mieszkania).

Maja to być ulice w strefie zabudowy mieszkaniowej, na której położony zostanie nacisk na wysoki poziom bezpieczeństwa, uspokojenie ruchu i wysokie walory estetyczne przy zachowaniu miejsc parkingowych i funkcji komunikacyjnej z priorytetem dla pieszych i rowerzystów.

Woonerf jest w założeniu przestrzenia publiczna, która łączy funkcje ulicy, deptaku, parkingu i miejsca spotkań mieszkańców. Podstawa projektowania ulicy tego typu jest rezygnacja z tradycyjnego podziału przestrzeni między jezdnię i chodniki oraz zastosowanie elementów małej architektury, co zniechęca kierowców do ruchu tranzytowego. nie wyklucza jednak możliwości wprowadzenia komunikacji miejskiej - źródło: Zimny B., Barański H.







Źródło: Dieter Prinz, Städtebau, Band 2: Städtebauliches Gestalten.











Partnerstwo:









WYGODNA dzielnica mieszkaniowa - Bezpieczna dzielnica

Idea / motywy działania

..Rowerem do

**MOJA ULICA DZIELNICA** 

**NOWE DZIAŁANIA** 

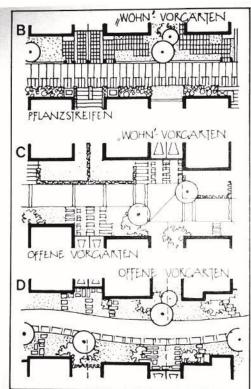
Schemat zakłada uzupełnianie i rozwijanie go przez mieszkańców. Przedstawione w Strategii aktywności są propozycjami.. Jest to metoda budowania wizji, a nie gotowy projekt.





Rowerem do szkoły! - stworzenie analizy stanu zagospodarowania i możliwości przekształceń, zapewnienie bezpiecznego poruszania się pieszym i rowerzystom po dzielnicy. Stworzenie systemu ulic do mieszkania integrujących ruch pieszy, rowerowy i kołowy.

Moja ulica = moja dzielnica - zwrócenie uwagi na działania samych mieszkańców w ich najbliższym otoczeniu; wprowadzanie zmian od ulicy do całej dzielnicy (ale z wizją całości)



Źródło: Dieter Prinz, Städtebau, Band 2: Städtebauliches Gestalten.



















### WYGODNA dzielnica mieszkaniowa - Bezpieczna dzielnica

Potencjał jeszcze niezagospodarowanych ciagów pieszo jezdnych z możliwością ich urządzenia w sposób współintegrujący ruch pieszy i kołowy na zasadzie Woonerf (ulica do mieszkania)



























WARIANT 2

**KULTURALNA OSOWA** Osiedlowe centrum kulturalno-usługowe

Idea / motywy działania

W Osowej **KULTURALNIE** 

**BIBLIOTEKA MOBILNA** 

**DOM KULTURY** 

**NOWE DZIAŁANIA** 

Schemat zakłada uzupełnianie i rozwijanie go przez mieszkańców. Przedstawione w Strategii aktywności są propozycjami.. Jest to metoda budowania wizji, a nie gotowy projekt.

W Osowej - kulturalnie - wygodna dzielnica, powstawanie miejsc spotkań, wymiany dóbr i informacji – powstanie systemu przestrzeni publicznych

Biblioteka mobilna – początkowa forma biblioteki może być realizowana mobilnie, w miarę potrzeb rozwijana i na końcowym etapie zlokalizowana w domu kultury

Dom kultury – zainicjowanie zajęć dla mieszkańców, początkowa forma może być realizowana w salach szkolnych, prywatnych domach, w miarę rozwoju może być realizowana forma domu kultury w tymczasowych kontenerach, ostatnim etapem byłoby znalezienie pomieszczenia lub budynku pełniącego funkcję domu kultury, miejsca spotkań





























WARIANT 2

MOBILNA OSOWA

Bezpieczne

poruszanie się

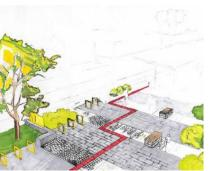
Idea / motywy działania

STARA KIENIEŃSKA – BULWAREM DZIELCY PRZESTRZENIE WOKÓŁ PKM - INKUBATORAMI DZIELNICY

**NOWE DZIAŁANIA** 



Opracowanie:

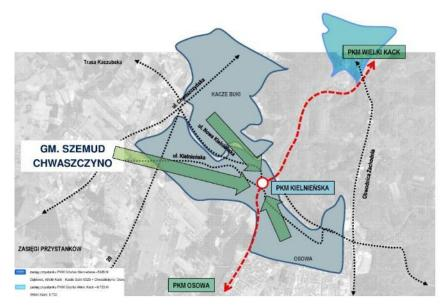


Schemat zakłada uzupełnianie i rozwijanie go przez mieszkańców. Przedstawione w Strategii aktywności są propozycjami.. Jest to metoda budowania wizji, a nie gotowy projekt.

**Mobilna Osowa** zakłada głównie działania strategiczne, uwarunkowane zewnętrznie, wpływające jednak znacząco na rozwój dzielnicy.

**Stara Kielnieńska – bulwarem dzielnicy** – w kontekście powstania Nowej Kielnińskiej konieczna staje się rewitalizacja starej ulicy Kielnieńskiej, która może stać się reprezentacyjna przestrzenią publiczną dzielnicy

**Przestrzenie wokół PKM – inkubatorami dzielnicy** – Przestrzenie te mogą stać się nowymi centrami dzielnicy, właściwie zagospodarowane mogą przyciągnąć inwestorów i stać się wysokiej jakości przestrzeniami publicznymi



















MOBILNA OSOWA- Otwarcie się dzielnicy – podłączania z miastem, komunikacja wewnątrz dzielnicy Potencjał planowane metropolitarne inwestycje drogowe i kolejowe. Niezagospodarowane tereny wokół przystanków i węzłów komunikacyjnych. Uwolnienie od ruchu tranzytowego przez dzielnicę.



OBSZARY PROBLEMOWE - PRZYKŁADOWE ROZWIAZANIA - ULICA KIELNIEŃSKA - DYPLOM MGR "BIEGIEM PRZEZ OSOWĘ" - PROJ. JUSTYNA SUTER





















OBSZARY PROBLEMOWE – WĘZŁY PRZESTRZENI PUBLICZNEJ

MOBILNA OSOWA- Otwarcie się dzielnicy – podłączania z miastem, komunikacja wewnątrz dzielnicy Potencjał planowane metropolitarne inwestycje drogowe i kolejowe. Niezagospodarowane tereny wokół przystanków i węzłów komunikacyjnych. Uwolnienie od ruchu tranzytowego przez dzielnicę.













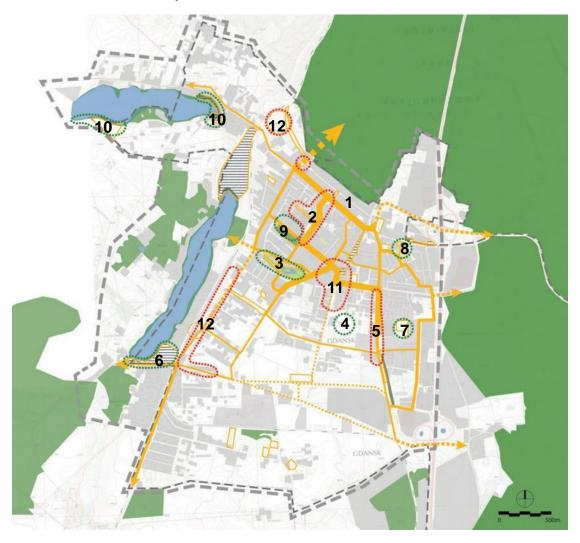








OBSZARY PROBLEMOWE - WĘZŁY PRZESTRZENI PUBLICZNEJ



Zanim na Osowie ukształtowana zostanie docelowa taktyki oraz sieć przestrzeni publicznych wszelkie wydarzenia wspierające wizje KU NATURZE mieszkańcy moga realizować w miejscach, które już dziś mniej lub bardziej świadomie definiują jako ważne, problemowe, węzłowe. Dla każdego z tych miejsc możliwe jest tworzenie kolejnych strategii oraz prowadzenie kompleksowych działań projektowych i warsztatowych. Jak najbardziej uzasadnione jest także prowadzenie tam działań doraźnych, tymczasowych, pojedynczych wydarzeń czy imprez. Każda obecność mieszkańców w jednym ze wskazanych miejsc podkreśla jego znaczenie na mapie dzielnicy. Kierowanie aktywności sąsiedzkich na świadomie wybrane lokalizacje, realnie zwiększa ich wartość, co daje potencjał do ich dobrego zagospodarowania.

#### Najważniejsze miejsca na Osowie, będące zalażkami do budowania systemu przestrzeni publicznej:

- Ulica Kielnieńska bulwarem dzielnicy
- Ulica Balcerskiego
- Park przy Chirona
- Skatepark
- Ulica Wodnika
- Kapielisko na jez. Wysockim
- Boisko przy szkole Orfeusza
- Staw przy Kielnieńskiej i Feniksa
- Lasek przy Niedziałkowskiego
- 10. Kapielisko nad jez. Osowskim
- 11. Dom kultury, Koziorożca, Jenorożca
- 12. Przystanki PKM noce centra dzielnicy?





















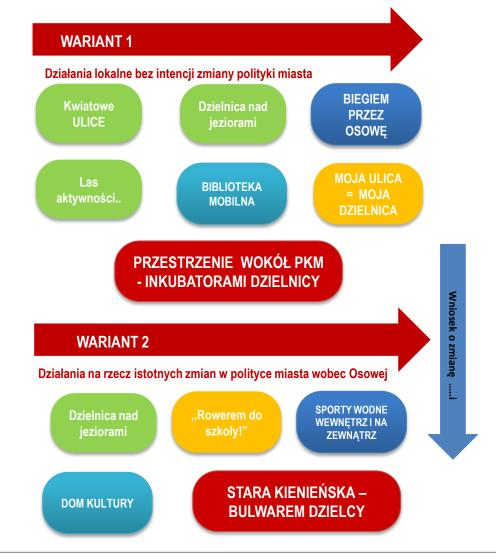
Wariantowanie polega na określeniu celów działań.

Wariant 1 to działania bardzo lokalne, o charakterze imprez, eventów lokalnego upiększania dzielnicy

Wariant 2 to działania nastawione na gruntowną zmianę postrzegania dzielnicy przez miasto – postawienie na inwestycje infrastrukturalne kluczowe dla fundamentalnej zmiany wizji rozwoju Osowej.

Można wyobrazić sobie wariant, w którym oba warianty realizowane są równolegle.

Temat przebiegu Nowa Kielnieńska stoi poza kwestiami wariantowania strategii.





















#### WARIANTOWANIE





















WPROWADZENIE

# CZĘŚĆ IV – wdrażanie strategii

 NARZĘDZIA społecznego planowania przestrzeni i współpracy mieszkaniec-urzędnik











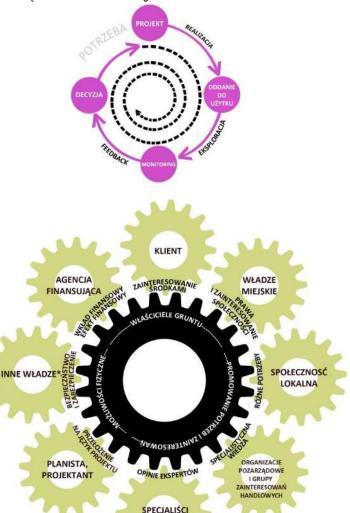








CZĘŚĆ IV – wdrażanie strategii



### NARZĘDZIA społecznego planowania przestrzeni i współpracy mieszkaniecurzędnik

Mikrostrategia ukazuje potencjały dzielnicy w formie wykreowanych POTRZEB i przekłada je na możliwe choć nie jedyne rozwiązania projektowe. Idea takiego podejścia jest zainicjowanie działań dalszych.

Jak pokazuje schemat, strategia ukazała POTRZEBY, które wymagają dalekiej drogi do realizacji, a i nawet po jej zakończeniu dalej będą wymagać monitoringu oraz ewentualnej reakcji.

Przestrzeni publiczne są terenami dla wszystkich użytkowników. Warsztaty "Quo vadis... " pokazały, iż dialog między różnymi grupami, decydentami i mieszkańcami jest istotny. Skoro udało się wpracować pierwszy element, przy kolejnych etapach realizacji projektu należałoby kontynuować zasadę partnerstwa. Należy zadbać by odpowiedni partnerzy uczestniczyli w procesie projektowania nowych przestrzeni otwartych od samego początku procesu oraz dopilnować, aby o ile to możliwe, ich wymagania i potrzeby były spełnione.

Głównymi podmiotami biorącymi udział w projektowaniu przestrzeni są różne grupy, które ilustruje schemat.

 Opracowano a podstawie WSKAZÓWKI DO OPRACOWANIA ZAGOSPODAROWANIA PRZESTRZENI MIEJSKICH- Strategia Działania3.3. W ramach programu URBSPACES - Urban spaces -enhancing the attractiveness and quality of the urban environment





Opracowanie:

KONSULTANCI















CZĘŚĆ IV – wdrażanie strategii

NARDZĘDZIA społecznego planowania przestrzeni i współpracy mieszkaniec-urzędnik

Forum OSOWSKIEGO Działania:

W Gdańsku przeżywamy renesans aktywności społecznej. W niejednej dzielnicy prężnie działają Rady Dzielnic, NGO-sy, grupy nieformalne, spółdzielnie, czasami pojedynczy mieszkańcy. Wydaje się jednak, że deficytem jest wspólna komunikacja, dzielenie się doświadczeniami, obowiązkami i sukcesami. Staramy się zrobić wiele dla własnej dzielnicy, ale nie do końca potrafimy skoordynować te działania z innymi grupami mieszkańców o podobnych celach. Cześć potencjału lokalnej społeczności może zostać zmarnowana. Powstaje więc pytanie – gdzie i jak rozmawiać o działaniach?

W trakcie ostatnich warsztatów zaproponowaliśmy formułę, którą jest Forum Osowskiego Działania. Poniżej kilka zasad, które pomogą działać i planować wspólne działania.

- 1. FOD powinien opierać się na zasadach, które umożliwią wszystkim mieszkańcom i grupom równość i szacunek wobec siebie, ale skanalizuja tematyke rozmów na działania.
- 2. Otwarte spotkania w lokalnej społeczności powinny odbywać się kilka razy w roku (np. co kwartał). Zasady są proste: 1. Opowiadamy o działaniach - chwalimy się, pytamy, przyłączamy się; 2. Nikt nie jest prezesem, ani właścicielem forum – jesteśmy wspólnota; 3.Każde działanie lub projekt wymaga lidera lub koordynatora; 4. Nie zgłaszamy pomysłów na działania, jeśli nie chcemy ich prowadzić; 5. Nie skupiamy się opisywaniu problemów, ale na rozwiązaniu ich.
- 3. Aby krótko przedstawić swoje działania musimy krótko określić ich: cel, koordynatora, typ działania czy są to działania lobbingowe, inwestycyjne, społeczne i o jakiej tematyce (może odnosić się do bloków tematycznych), przybliżone terminy, szacunkowy budżet, zespół i kogo do niego potrzebujemy.
- 4. Dzięki dobrze skonstruowanym spotkaniom forum wspomaganym narzędziami internetowymi, możemy zapewnić sobie dobrą koordynację i przegląd lokalnych działań, zachęcić do zaangażowania nowych mieszkańców i co ważne – monitorować efekty działań, zarówno swoich jak i samorządu.















### PRZEŁOŻENIE STRATEGII NA POSZCZEGÓLNE DZIAŁANIA.

OPIS DZIAŁANIA	Przestrzeń Urbanistyczna - Konkretne miejsce	Dział. Strategiczne - Dokumenty miejskie	<b>Dział. Naprawcze</b> - Eksploatacja, Monitoring	<b>Dział. Taktyczne</b> - Lobbing , aktywizacja społeczna	Priorytetowość - Etapowanie poszczególnych elementów	Źródła finansowania	Okres czasu	<b>Lider tematu</b> - Lista potencjalnych zainteresowanych
ZIELONA OSOWA Dzielnica nad jeziorami i z lasami								
AKTYWNA OSOWA Sport i zdrowie								
WYGODNA dzielnica mieszkaniowa Bogate życie społeczne								
MOBILNA OSOWA Bezpieczne poruszanie się								

















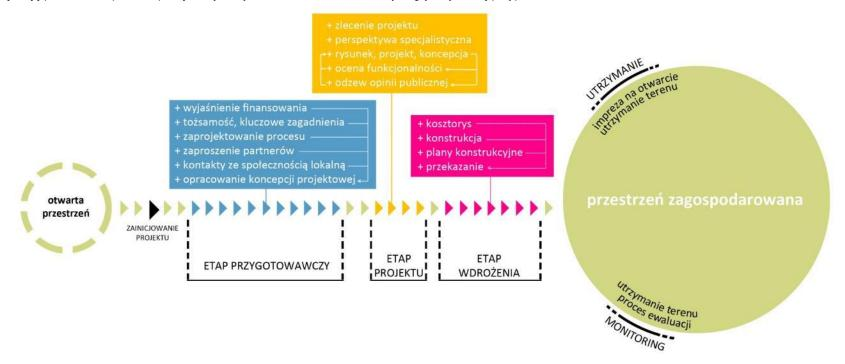


### OSOWA KU NATURZE

Mikrostrategia zainicjowała pewien proces, który ma szansę przekuć się w wymierne rezultaty. Proces, który zainicjował POTRZEBY, powinien trwać na długo zanim powstaną wszelkie projekty przekształcenia przestrzeni publicznej , jak i po zakończeniu procesu przekształcenia. Dialog społeczny wielopłaszczyznowy, jest kluczowym zagadnieniem tego etapu. Można wyróżnić cztery kolejna etapy realizacji:

- Przygotowanie zbieranie informacji o potencjalnym miejscu i potrzebach jego użytkowników
- Projekt wszystko, co dotyczy tworzenia nowej wizji miejsca, biorąc pod uwage wyżej wymienione fakty
- Wdrożenie zadanie budowania i obsadzania roślinnością nowej przestrzeni miejskiej
- Utrzymanie, zarządzanie i monitorowanie działając zgodnie z przeznaczeniem nowego miejsca.

Etapy wymienione są w porządku chronologicznym, gdzie etap zarządzania i monitoringu może być również traktowany jako etap prowadzący do fazy początkowej projektu następnego. Każdy z tych etapów można rozbić na cykl odrebnych kroków, ale ponad całym tym procesem musi stać całościowa wizja i koordynator, który tę wizję prowadzi do przodu i pilnuje, aby wszystkie zainteresowane strony odgrywały w niej przypisane sobie role.



\*Opracowano na podstawie WSKAZÓWKI DO OPRACOWANIA ZAGOSPODAROWANIA PRZESTRZENI MIEJSKICH- Strategia Działania3.3. W ramach programu URBSPACES – Urban spaces –enhancing the attractiveness and quality of the urban environment





















WPROWADZENIE

Dziękujemy za lekturę mikrostrategii. Wszystkie uwagi związane z warsztatami i mikrostrategia prosimy kierować do:

Karol Ważny: e-mail: karolwazny@gmail.com, Rada Dzielnicy Osowa

Przemysław Kluz: p.kluz@gfis.pl, Gdańska Fundacja Innowacji Społecznej















